

# Capítulo 5 : Agricultura y ganadería



**DISTRIBUCIÓN GENERAL DE LA TIERRA. TIERRAS DE CULTIVO. AÑO 2008. (Hectáreas).**

	Barbecho		Herbáceos		Leñosos	
	Regadío	Secano	Regadío	Secano	Regadío	Secano
<b>LA RIOJA</b>	5.908	20.683	19.573	48.357	16.029	48.012
Ábalos	1	8	4	91	19	684
Agoncillo	56	320	269	610	138	224
Aguilar del Río Alhama	50	175	41	186	71	161
Ajamil de Cameros	0	0	0	0	0	0
Albelda de Iregua	99	105	144	253	332	152
Alberite	52	193	462	357	189	267
Alcanadre	7	510	40	287	124	708
Aldeanueva de Ebro	239	459	136	36	1.449	293
Alesanco	79	88	515	300	56	497
Alesón	5	24	54	97	33	215
Alfaro	913	822	1.563	657	2.545	3.589
Almarza de Cameros	0	12	1	1	0	0
Anguciana	5	13	177	100	16	45
Anguiano	10	16	19	48	4	8
Arenzana de Abajo	11	25	28	41	48	310
Arenzana de Arriba	5	24	21	80	19	189
Arnedillo	6	64	3	0	2	130
Arnedo	185	490	169	176	164	2.574
Arrúbal	118	23	184	17	39	11
Ausejo	9	947	239	707	365	1.530
Autol	11	1.262	91	66	331	1.709
Azofra	54	75	248	273	189	247
Badarán	10	121	83	758	130	408
Bañares	58	42	884	1.804	14	89
Baños de Rioja	3	13	186	416	17	68
Baños de Río Tobía	51	41	131	238	75	140
Berceo	1	4	88	371	2	13
Bergasa	0	484	2	112	14	645
Bergasillas Bajera	1	11	1	0	0	77
Bezares	6	25	29	147	0	4
Bobadilla	13	14	48	45	14	21
Brieva de Cameros	0	0	0	0	0	0
Briñas	0	18	1	4	15	92
Briones	58	141	151	1.388	273	1.134
Cabezón de Cameros	0	0	0	1	0	0
Calahorra	1.337	697	1.358	43	1.356	684
Camprovín	34	51	85	69	24	167
Canales de la Sierra	1	4	1	0	0	0
Canillas de Río Tuerto	0	0	25	184	8	108
Cañas	2	10	50	546	10	111
Cárdenas	3	50	14	73	23	141
Casalarreina	0	4	296	266	21	68
Castañares de Rioja	0	3	825	135	3	19
Castroviejo	0	0	1	1	0	1
Cellorigo	1	28	1	628	0	49

..../

**DISTRIBUCIÓN GENERAL DE LA TIERRA. TIERRAS DE CULTIVO. AÑO 2008. (Hectáreas).**

	Barbecho		Herbáceos		Leñosos	
	Regadío	Secano	Regadío	Secano	Regadío	Secano
Genicero	2	62	25	39	359	1.771
Cervera del Río Alhama	332	464	242	484	196	1.910
Cidamón	0	2	444	923	8	57
Cihuri	4	40	45	356	32	305
Cirueña	0	66	20	837	1	32
Clavijo	0	321	7	527	79	202
Cordovín	4	31	6	122	7	195
Corera	2	101	76	155	52	250
Cornago	60	233	18	44	30	411
Corporales	0	41	10	549	0	0
Cuzcurrita de Río Tirón	0	89	106	604	40	557
Daroca de Rioja	0	18	7	23	3	14
Enciso	6	12	2	1	0	2
Entrena	56	177	148	89	499	570
Estollo	0	50	42	506	0	0
Ezcaray	13	28	15	25	6	2
Foncea	0	47	10	1.063	2	11
Fonzaleche	0	110	4	915	17	295
Fuenmayor	21	337	101	143	853	862
Galbárruli	0	88	1	493	0	137
Galilea	4	45	28	267	198	163
Gallinero de Cameros	0	0	0	0	0	0
Gimileo	0	32	29	110	31	74
Grañón	0	35	150	2.127	0	8
Grávalos	1	584	6	188	14	497
Haro	38	264	431	597	252	939
Herce	3	58	5	1	42	337
Herramélluri	0	18	222	803	0	10
Hervías	0	97	68	1.049	0	59
Hormilla	75	95	765	74	99	243
Hormilleja	2	48	69	182	55	170
Hornillos de Cameros	0	0	0	0	0	0
Hornos de Moncalvillo	4	81	11	27	12	180
Huércanos	4	120	151	95	225	1.073
Igea	185	255	33	39	142	576
Jalón de Cameros	0	0	0	0	0	0
Laguna de Cameros	1	1	0	0	0	0
Lagunilla del Jubera	15	165	26	369	37	302
Lardero	72	119	156	91	319	65
Ledesma de la Cogolla	1	7	2	3	1	1
Leiva	2	26	197	879	0	35
Leza de Río Leza	2	17	4	2	16	44
Logroño	262	794	510	313	348	1.073
Lumbreras	0	10	0	4	0	0
Manjarrés	10	57	32	136	13	194
Mansilla de la Sierra	0	1	0	0	0	0
Manzanares de Rioja	5	70	128	565	4	2
Matute	0	18	6	522	12	14
Medrano	4	106	14	9	54	280
Munilla	5	4	2	0	2	1
Murillo de Río Leza	42	654	167	1.371	215	906
Muro de Aguas	12	244	9	77	1	44
Muro en Cameros	0	0	0	0	0	0
Nájera	129	232	468	240	118	1.040
Nalda	56	137	36	47	203	144

../..

**DISTRIBUCIÓN GENERAL DE LA TIERRA. TIERRAS DE CULTIVO. AÑO 2008. (Hectáreas).**

	Barbecho		Herbáceos		Leñosos	
	Regadío	Secano	Regadío	Secano	Regadío	Secano
Navajún	1	62	0	77	0	1
Navarrete	124	271	188	60	522	676
Nestares	2	12	1	17	0	0
Nieva de Cameros	0	30	1	1	0	0
Ocón	12	719	43	720	106	755
Ochánduri	2	12	98	848	16	36
Ojacastro	15	31	11	18	1	16
Ollauri	3	13	30	66	12	69
Ortigosa de Cameros	0	30	3	14	0	0
Pazuengos	0	1	1	0	0	0
Pedroso	5	6	13	18	5	19
Pinillos	0	0	0	0	0	0
Pradejón	86	932	124	192	225	336
Pradillo	2	10	0	0	0	0
Préjano	14	43	5	4	27	259
Quel	169	537	39	93	562	1.607
Rabanera	1	1	0	0	0	0
Rasillo de Cameros (El)	0	3	0	17	0	0
Redal (El)	0	174	14	147	73	259
Ribafrecha	2	344	43	1.018	115	548
Rincón de Soto	297	43	233	0	591	83
Robres del Castillo	2	31	2	2	0	1
Rodezno	13	46	191	613	73	399
Sajazarra	2	51	3	557	4	338
San Asensio	3	166	49	244	125	1.819
San Millán de la Cogolla	1	46	26	442	1	0
San Millán de Yécora	0	7	8	736	0	13
San Román de Cameros	1	2	1	1	0	0
Santa Coloma	0	60	106	155	0	10
Santa Engracia del Jubera	1	521	13	1.381	28	549
Santa Eulalia Bajera	8	4	5	0	7	74
Santo Domingo de la Calzada	10	123	1.212	1.866	5	6
San Torcuato	0	9	268	724	0	10
Santurde de Rioja	6	42	215	75	0	6
Santurdejo	1	56	179	181	0	1
San Vicente de la Sonsierra	0	112	2	176	80	1.771
Sojuela	2	39	39	86	36	116
Sorzano	11	69	168	209	38	84
Sotés	0	156	9	106	14	288
Soto en Cameros	2	0	2	0	0	3
Terroba	1	0	1	1	0	0
Tirgo	8	44	391	93	39	124
Tobía	0	10	2	2	1	0
Tormantos	2	16	44	845	0	29
Torrecilla en Cameros	5	36	12	166	1	2
Torrecilla sobre Alesanco	5	8	15	196	15	161
Torre en Cameros	0	0	0	0	0	0
Torremontalbo	14	35	42	13	38	344
Treviana	0	58	7	2.618	4	147
Tricio	13	64	197	54	56	134
Tudelilla	1	400	3	60	61	1.033
Uruñuela	1	68	129	8	136	561
Valdemadera	0	116	0	108	0	1
Valgañón	2	3	2	9	0	0
Ventosa	0	86	1	176	5	212
Ventrosa	1	0	0	0	0	0

../..

**DISTRIBUCIÓN GENERAL DE LA TIERRA. TIERRAS DE CULTIVO. AÑO 2008. (Hectáreas).**

	Barbecho		Herbáceos		Leñosos	
	Regadío	Secano	Regadío	Secano	Regadío	Secano
Viguera	0	1	6	12	13	16
Villalba de Rioja	0	39	13	121	17	297
Villalobar de Rioja	10	23	207	677	0	10
Villamediana de Iregua	85	135	452	81	154	293
Villanueva de Cameros	1	0	0	0	0	0
Villar de Arnedo (El)	1	409	7	175	31	589
Villar de Torre	0	4	199	474	3	38
Villarejo	2	6	89	197	0	0
Villarroya	0	133	1	47	0	45
Villarta-Quintana	8	11	192	564	0	0
Villavelayo	0	1	1	0	0	0
Villaverde de Rioja	1	16	7	136	1	0
Villoslada de Cameros	0	8	0	0	0	0
Viniegra de Abajo	0	0	1	0	0	0
Viniegra de Arriba	0	0	0	0	0	0
Zarratón	20	9	483	951	59	185
Zarzosa	0	0	0	0	0	0
Zorraquín	1	3	2	12	0	0

Fuente: Consejería de Agricultura, Ganadería y Desarrollo Rural.

**DISTRIBUCIÓN GENERAL DE LA TIERRA. PRADOS Y PASTIZALES. AÑO 2008. (Hectáreas).**

	Pastizales		Prados	
	Regadío	Secano	Regadío	Secano
<b>LA RIOJA</b>	0	96.915	1.332	3.754
Ábalos	0	360	0	0
Agoncillo	0	330	0	0
Aguilar del Río Alhama	0	890	0	0
Ajamil de Cameros	0	1.824	1	0
Albelda de Iregua	0	463	0	0
Alberite	0	94	0	0
Alcanadre	0	237	0	0
Aldeanueva de Ebro	0	38	0	0
Alesanco	0	16	0	0
Alesón	0	97	0	0
Alfaro	0	1.270	0	0
Almarza de Cameros	0	579	2	283
Anguciana	0	0	0	0
Anguiano	0	2.925	30	236
Arenzana de Abajo	0	180	0	0
Arenzana de Arriba	0	58	0	0
Arnedillo	0	628	0	0
Arnedo	0	818	0	0
Arrúbal	0	41	0	0
Ausejo	0	579	0	0
Autol	0	267	0	0
Azofra	0	5	0	0
Badarán	0	60	0	0
Bañares	0	33	0	0
Baños de Rioja	0	44	0	0
Baños de Río Tobía	0	158	0	0
Berceo	0	4	0	0
Bergasa	0	225	0	0
Bergasillas Bajera	0	252	0	0
Bezares	0	29	0	0
Bobadilla	0	26	0	0
Brieva de Cameros	0	1.958	0	20
Briñas	0	19	0	0
Briones	0	105	0	0
Cabezón de Cameros	0	613	0	20
Calahorra	0	73	0	0
Camprovín	0	885	0	0
Canales de la Sierra	0	3.174	7	513
Canillas de Río Tuerto	0	5	0	0
Cañas	0	18	0	0
Cárdenas	0	10	0	0
Casalarreina	0	12	0	0
Castañares de Rioja	0	1	0	0
Castroviejo	0	928	0	22
Cellarigo	0	70	1	0

..!..

**DISTRIBUCIÓN GENERAL DE LA TIERRA. PRADOS Y PASTIZALES. AÑO 2008. (Hectáreas).**

	Pastizales		Prados	
	Regadío	Secano	Regadío	Secano
Cenicero	0	285	0	0
Cervera del Río Alhama	0	2.154	0	0
Cidamón	0	3	0	0
Cihuri	0	38	0	0
Cirueña	0	32	0	0
Clavijo	0	293	0	0
Cordovín	0	30	0	0
Corera	0	40	0	0
Cornago	0	4.497	15	55
Corporales	0	28	0	0
Cuzcurrita de Río Tirón	0	39	0	0
Daroca de Rioja	0	137	0	0
Enciso	0	3.688	0	11
Entrena	0	213	0	0
Estollo	0	296	0	1
Ezcaray	0	3.849	890	30
Foncea	0	267	0	0
Fonzaleche	0	41	0	0
Fuenmayor	0	76	0	0
Galbárruli	0	128	0	0
Galilea	0	77	0	0
Gallinero de Cameros	0	109	0	8
Gimileo	0	23	0	0
Grañón	0	22	0	0
Grávalos	0	621	0	0
Haro	0	112	0	0
Herce	0	64	0	0
Herramélluri	0	6	0	0
Hervías	0	33	0	0
Hormilla	0	60	0	0
Hormilleja	0	27	0	0
Hornillos de Cameros	0	813	1	0
Hornos de Moncalvillo	0	66	0	0
Huércanos	0	10	0	0
Igea	0	1.053	0	0
Jalón de Cameros	0	390	2	0
Laguna de Cameros	0	1.609	2	98
Lagunilla del Jubera	0	1.232	0	0
Lardero	0	254	0	0
Ledesma de la Cogolla	0	466	0	0
Leiva	0	10	0	0
Leza de Río Leza	0	495	0	0
Logroño	0	499	0	0
Lumbreras	0	2.805	1	353
Manjarrés	0	4	0	0
Mansilla de la Sierra	0	4.684	0	507
Manzanares de Rioja	0	130	0	0
Matute	0	261	0	0
Medrano	0	95	0	0
Munilla	0	1.473	4	10
Murillo de Río Leza	0	201	0	0
Muro de Aguas	0	1.172	8	0
Muro en Cameros	0	543	0	0
Nájera	0	748	0	0
Nalda	0	240	0	0

../..

**DISTRIBUCIÓN GENERAL DE LA TIERRA. PRADOS Y PASTIZALES. AÑO 2008. (Hectáreas).**

	Pastizales		Prados	
	Regadío	Secano	Regadío	Secano
Navajún	0	629	0	20
Navarrete	0	172	0	0
Nestares	0	298	0	26
Nieva de Cameros	0	685	2	106
Ocón	0	1.370	0	0
Ochánduri	0	11	0	0
Ojacastro	0	1.544	99	25
Ollauri	0	1	0	0
Ortigosa de Cameros	0	628	0	129
Pazuengos	0	1.425	16	3
Pedroso	0	835	0	0
Pinillos	0	318	0	6
Pradejón	0	15	0	0
Pradillo	0	127	7	16
Préjano	0	582	0	0
Quel	0	252	0	0
Rabanera	0	844	4	1
Rasillo de Cameros (El)	0	172	15	8
Redal (El)	0	47	0	0
Ribafrecha	0	141	0	0
Rincón de Soto	0	53	0	0
Robres del Castillo	0	1.668	0	0
Rodezno	0	5	0	0
Sajazarra	0	48	0	0
San Asensio	0	173	0	0
San Millán de la Cogolla	0	949	0	0
San Millán de Yécora	0	54	0	0
San Román de Cameros	0	2.197	0	0
Santa Coloma	0	410	0	0
Santa Engracia del Jubera	0	1.407	0	0
Santa Eulalia Bajera	0	223	0	0
Santo Domingo de la Calzada	0	33	0	0
San Torcuato	0	2	0	0
Santurde de Rioja	0	154	22	0
Santurdejo	0	370	0	0
San Vicente de la Sonsierra	0	493	0	0
Sojuela	0	71	0	0
Sorzano	0	41	0	0
Sotés	0	148	0	0
Soto en Cameros	0	2.059	26	94
Terroba	0	478	5	17
Tirgo	0	42	0	0
Tobía	0	432	0	12
Tormantos	0	13	0	0
Torrecilla en Cameros	0	557	32	105
Torrecilla sobre Alesanco	0	10	0	0
Torre en Cameros	0	666	0	0
Torremontalbo	0	9	0	0
Treviana	0	93	0	0
Tricio	0	23	0	0
Tudelilla	0	30	0	0
Uruñuela	0	12	0	0
Valdemadera	0	426	0	0
Valgañón	0	576	91	28
Ventosa	0	102	0	0
Ventrosa	0	2.861	10	220

..../

**DISTRIBUCIÓN GENERAL DE LA TIERRA. PRADOS Y PASTIZALES. AÑO 2008. (Hectáreas).**

	Pastizales		Prados	
	Regadío	Secano	Regadío	Secano
Viguera	0	3.028	0	0
Villalba de Rioja	0	17	0	0
Villalobar de Rioja	0	6	0	0
Villamediana de Iregua	0	139	0	0
Villanueva de Cameros	0	104	2	17
Villar de Arnedo (El)	0	15	0	0
Villar de Torre	0	4	0	0
Villarejo	0	10	0	0
Villarroya	0	189	0	0
Villarta-Quintana	0	99	0	0
Villavelayo	0	1.212	6	300
Villaverde de Rioja	0	207	0	0
Villoslada de Cameros	0	1.609	1	331
Viniegra de Abajo	0	3.020	8	63
Viniegra de Arriba	0	2.685	6	52
Zarratón	0	37	0	0
Zarzosa	0	530	0	0
Zorraquín	0	78	16	8

Fuente: Consejería de Agricultura, Ganadería y Desarrollo Rural.

**DISTRIBUCIÓN GENERAL DE LA TIERRA. TERRENO FORESTAL. AÑO 2008. (Hectáreas).**

	Monte maderable		Monte abierto		Monte leñoso	
	Regadío	Secano	Regadío	Secano	Regadío	Secano
<b>LA RIOJA</b>	2.696	97.774	0	2.483	0	44.913
Ábalos	3	260	0	4	0	167
Agoncillo	53	136	0	0	0	67
Aguilar del Río Alhama	6	716	0	0	0	660
Ajamil de Cameros	0	3.302	0	40	0	1.320
Albelda de Iregua	19	207	0	0	0	71
Alberite	25	61	0	0	0	10
Alcanadre	50	163	0	0	0	47
Aldeanueva de Ebro	8	134	0	0	0	28
Alesanco	0	24	0	0	0	32
Alesón	0	3	0	0	0	14
Alfaro	280	1.750	0	0	0	553
Almarza de Cameros	4	1.015	0	50	0	398
Anguciana	84	0	0	0	0	4
Anguiano	42	2.186	0	62	0	2.124
Arenzana de Abajo	32	30	0	0	0	16
Arenzana de Arriba	2	128	0	0	0	26
Arnedillo	15	1.086	0	5	0	265
Arnedo	8	1.665	0	8	0	139
Arrúbal	4	51	0	0	0	41
Ausejo	0	200	0	30	0	53
Autol	6	1.692	0	0	0	412
Azofra	0	10	0	0	0	4
Badarán	10	45	0	3	0	90
Bañares	0	5	0	0	0	5
Baños de Rioja	17	33	0	0	0	14
Baños de Río Tobía	177	260	0	0	0	185
Berceo	9	48	0	0	0	5
Bergasa	0	467	0	0	0	302
Bergasillas Bajera	0	244	0	20	0	125
Bezares	0	142	0	9	0	14
Bobadilla	65	128	0	2	0	30
Brieva de Cameros	0	1.012	0	10	0	463
Briñas	0	7	0	0	0	20
Briones	20	71	0	0	0	49
Cabezón de Cameros	0	302	0	18	0	207
Calahorra	182	1.415	0	0	0	154
Camprovín	62	497	0	0	0	69
Canales de la Sierra	0	1.861	0	15	0	597
Canillas de Río Tuerto	0	0	0	0	0	0
Cañas	0	153	0	10	0	24
Cárdenas	19	16	0	0	0	7
Casalarreina	23	0	0	0	0	2
Castañares de Rioja	75	12	0	0	0	6
Castroviejo	0	727	0	16	0	112
Cellorigo	0	110	0	8	0	138

..../

**DISTRIBUCIÓN GENERAL DE LA TIERRA. TERRENO FORESTAL. AÑO 2008. (Hectáreas).**

	Monte maderable		Monte abierto		Monte leñoso	
	Regadío	Secano	Regadío	Secano	Regadío	Secano
Genicero	30	60	0	0	0	166
Cervera del Río Alhama	11	936	0	20	0	555
Cidamón	0	80	0	3	0	5
Cihuri	11	8	0	0	0	29
Cirueña	0	50	0	6	0	34
Clavijo	0	216	0	0	0	109
Cordovín	0	2	0	0	0	0
Corera	16	18	0	0	0	14
Cornago	2	747	0	50	0	503
Corporales	0	118	0	0	0	17
Cuzcurrita de Río Tirón	0	17	0	0	0	29
Daroca de Rioja	2	654	0	6	0	140
Enciso	6	1.223	0	181	0	990
Entrena	6	15	0	0	0	17
Estollo	6	520	0	15	0	118
Ezcaray	10	6.581	0	19	0	961
Foncea	0	570	0	5	0	109
Fonzaleche	0	23	0	0	0	36
Fuenmayor	8	92	0	0	0	105
Galbárruli	0	310	0	9	0	92
Galilea	0	72	0	0	0	28
Gallinero de Cameros	0	647	0	0	0	138
Gimileo	2	32	0	0	0	10
Grañón	0	477	0	0	0	97
Grávalos	0	104	0	0	0	117
Haro	80	323	0	0	0	240
Herce	10	316	0	0	0	32
Herramélluri	10	7	0	0	0	8
Hervías	0	6	0	0	0	0
Hormilla	0	0	0	0	0	59
Hormilleja	75	6	0	0	0	23
Hornillos de Cameros	0	79	0	10	0	206
Hornos de Moncalvillo	6	188	0	4	0	79
Huércanos	0	16	0	0	0	20
Igea	1	633	0	15	0	560
Jalón de Cameros	0	50	0	11	0	348
Laguna de Cameros	2	1.598	0	180	0	530
Lagunilla del Jubera	2	569	0	10	0	155
Lardero	0	93	0	0	0	166
Ledesma de la Cogolla	0	460	0	0	0	207
Leiva	7	4	0	0	0	5
Leza de Río Leza	4	144	0	0	0	43
Logroño	46	208	0	10	0	435
Lumbreras	0	6.242	0	108	0	1.285
Manjarrés	10	70	0	3	0	21
Mansilla de la Sierra	0	1.638	0	143	0	2.527
Manzanares de Rioja	0	641	0	14	0	123
Matute	42	513	0	4	0	878
Medrano	0	73	0	2	0	44
Munilla	0	1.860	0	300	0	1.515
Murillo de Río Leza	16	317	0	0	0	65
Muro de Aguas	0	237	0	94	0	337
Muro en Cameros	0	572	0	26	0	372
Nájera	229	116	0	4	0	107
Nalda	11	623	0	0	0	477

../..

**DISTRIBUCIÓN GENERAL DE LA TIERRA. TERRENO FORESTAL. AÑO 2008. (Hectáreas).**

	Monte maderable		Monte abierto		Monte leñoso	
	Regadío	Secano	Regadío	Secano	Regadío	Secano
Navajún	1	152	0	0	0	500
Navarrete	2	334	0	0	0	48
Nestares	10	980	0	7	0	610
Nieva de Cameros	0	1.785	0	72	0	539
Ocón	2	860	0	10	0	730
Ochánduri	5	36	0	0	0	9
Ojacastro	42	1.277	0	10	0	429
Ollauri	0	9	0	0	0	0
Ortigosa de Cameros	0	1.998	0	4	0	239
Pazuengos	0	801	0	8	0	125
Pedroso	5	511	0	11	0	447
Pinillos	0	509	0	3	0	88
Pradejón	9	85	0	0	0	15
Pradillo	0	388	0	10	0	201
Préjano	0	717	0	0	0	847
Quel	2	708	0	0	0	175
Rabanera	0	241	0	15	0	245
Rasillo de Cameros (El)	2	733	0	4	0	229
Redal (El)	3	0	0	0	0	7
Ribafrecha	8	256	0	0	0	304
Rincón de Soto	28	22	0	0	0	20
Robres del Castillo	1	581	0	103	0	750
Rodezno	2	5	0	0	0	4
Sajazarra	0	151	0	6	0	63
San Asensio	38	26	0	1	0	49
San Millán de la Cogolla	10	1.891	0	6	0	599
San Millán de Yécora	2	84	0	0	0	25
San Román de Cameros	3	1.043	0	35	0	1.357
Santa Coloma	7	785	0	7	0	349
Santa Engracia del Jubera	10	1.858	0	10	0	808
Santa Eulalia Bajera	2	49	0	0	0	50
Santo Domingo de la Calzada	54	113	0	0	0	50
San Torcuato	0	61	0	1	0	2
Santurde de Rioja	52	695	0	0	0	119
Santurdejo	13	744	0	4	0	149
San Vicente de la Sonsierra	30	720	0	10	0	471
Sojuela	2	639	0	0	0	256
Sorzano	5	36	0	0	0	103
Sotés	0	407	0	0	0	177
Soto en Cameros	4	1.330	0	103	0	530
Terroba	1	112	0	20	0	126
Tirgo	27	3	0	0	0	5
Tobía	10	2.187	0	10	0	272
Tormantos	11	6	0	0	0	8
Torrecilla en Cameros	8	774	0	70	0	354
Torrecilla sobre Alesanco	0	0	0	0	0	4
Torre en Cameros	0	158	0	12	0	290
Torremontalbo	134	96	0	2	0	14
Treviana	0	28	0	0	0	8
Tricio	1	5	0	0	0	7
Tudelilla	0	16	0	0	0	26
Uruñuela	32	5	0	0	0	3
Valdemadera	0	201	0	20	0	296
Valgañón	7	1.803	0	23	0	240
Ventosa	0	117	0	7	0	99
Ventrosa	8	1.537	0	46	0	1.871

..../

**DISTRIBUCIÓN GENERAL DE LA TIERRA. TERRENO FORESTAL. AÑO 2008. (Hectáreas).**

	Monte maderable		Monte abierto		Monte leñoso	
	Regadío	Secano	Regadío	Secano	Regadío	Secano
Viguera	33	1.403	0	50	0	479
Villalba de Rioja	0	154	0	3	0	75
Villalobar de Rioja	46	0	0	0	0	6
Villamediana de Iregua	40	5	0	0	0	36
Villanueva de Cameros	2	1.037	0	70	0	396
Villar de Arnedo (El)	1	159	0	0	0	18
Villar de Torre	0	350	0	1	0	57
Villarejo	0	246	0	1	0	41
Villarroya	0	283	0	50	0	128
Villarta-Quintana	0	1.256	0	12	0	169
Villavelayo	0	547	0	10	0	419
Villaverde de Rioja	10	86	0	7	0	79
Villoslada de Cameros	0	5.657	0	10	0	609
Viniegra de Abajo	5	1.150	0	15	0	1.542
Viniegra de Arriba	0	387	0	30	0	434
Zarratón	2	0	0	0	0	6
Zarzosa	0	512	0	10	0	624
Zorraquín	3	326	0	2	0	99

Fuente: Consejería de Agricultura, Ganadería y Desarrollo Rural.

**DISTRIBUCIÓN GENERAL DE LA TIERRA. OTRAS SUPERFICIES. AÑO 2008. (Hectáreas).**

	Erial a pastos		Terreno improductivo		Superficie no agrícola		Ríos y lagos	
	Regadío	Secano	Regadío	Secano	Regadío	Secano	Regadío	Secano
<b>LA RIOJA</b>	0	61.090	0	7.006	0	19.584	0	8.060
Ábalos	0	105	0	19	0	68	0	10
Agoncillo	0	535	0	92	0	415	0	169
Aguilar del Río Alhama	0	2.130	0	80	0	140	0	120
Ajamil de Cameros	0	46	0	19	0	36	0	29
Albelda de Iregua	0	180	0	15	0	202	0	51
Alberite	0	102	0	15	0	132	0	57
Alcanadre	0	606	0	3	0	201	0	111
Aldeanueva de Ebro	0	638	0	70	0	274	0	103
Alesanco	0	7	0	5	0	106	0	6
Alesón	0	28	0	4	0	55	0	12
Alfaro	0	3.488	0	87	0	1.140	0	685
Almarza de Cameros	0	400	0	1	0	37	0	17
Anguciana	0	2	0	2	0	50	0	12
Anguiano	0	940	0	85	0	118	0	210
Arenzana de Abajo	0	41	0	0	0	45	0	14
Arenzana de Arriba	0	0	0	0	0	36	0	8
Arnedillo	0	2.053	0	455	0	53	0	59
Arnedo	0	1.261	0	106	0	544	0	269
Arrúbal	0	52	0	26	0	116	0	29
Ausejo	0	717	0	29	0	216	0	48
Autol	0	2.094	0	83	0	351	0	155
Azofra	0	2	0	0	0	61	0	8
Badarán	0	213	0	5	0	100	0	11
Bañares	0	26	0	10	0	114	0	20
Baños de Rioja	0	65	0	3	0	28	0	22
Baños de Río Tobía	0	65	0	5	0	187	0	37
Berceo	0	3	0	3	0	25	0	4
Bergasa	0	190	0	190	0	43	0	20
Bergasillas Bajera	0	185	0	33	0	9	0	10
Bezares	0	2	0	2	0	35	0	6
Bobadilla	0	12	0	3	0	35	0	13
Brieva de Cameros	0	770	0	272	0	27	0	68
Briñas	0	6	0	0	0	50	0	8
Briones	0	133	0	20	0	195	0	41
Cabezón de Cameros	0	16	0	2	0	18	0	2
Calahorra	0	420	0	114	0	926	0	700
Camprovín	0	34	0	7	0	73	0	5
Canales de la Sierra	0	810	0	315	0	106	0	15
Canillas de Río Tuerto	0	0	0	0	0	20	0	2
Cañas	0	10	0	3	0	31	0	6
Cárdenas	0	19	0	3	0	21	0	3
Casalarreina	0	5	0	6	0	100	0	17
Castañares de Rioja	0	14	0	7	0	55	0	46
Castroviejo	0	177	0	10	0	50	0	25
Cellorigo	0	145	0	2	0	43	0	8

./..

**DISTRIBUCIÓN GENERAL DE LA TIERRA. OTRAS SUPERFICIES. AÑO 2008. (Hectáreas).**

	Erial a pastos		Terreno improductivo		Superficie no agrícola		Ríos y lagos	
	Regadío	Secano	Regadío	Secano	Regadío	Secano	Regadío	Secano
Cenicero	0	90	0	4	0	246	0	42
Cervera del Río Alhama	0	6.524	0	715	0	415	0	231
Cidamón	0	2	0	0	0	26	0	8
Cihuri	0	35	0	0	0	53	0	15
Cirueña	0	30	0	0	0	102	0	7
Clavijo	0	98	0	19	0	76	0	6
Cordovín	0	24	0	1	0	33	0	6
Corera	0	37	0	10	0	40	0	10
Cornago	0	1.011	0	29	0	112	0	85
Corporales	0	37	0	4	0	28	0	6
Cuzcurrita de Río Tirón	0	303	0	10	0	115	0	15
Daroca de Rioja	0	72	0	9	0	25	0	12
Enciso	0	745	0	17	0	88	0	31
Entrena	0	141	0	8	0	109	0	21
Estollo	0	16	0	1	0	29	0	8
Ezcaray	0	1.471	0	15	0	239	0	115
Foncea	0	93	0	0	0	80	0	8
Fonzaleche	0	168	0	6	0	65	0	13
Fuenmayor	0	375	0	75	0	311	0	36
Galbárruli	0	220	0	4	0	47	0	11
Galilea	0	37	0	8	0	55	0	21
Gallinero de Cameros	0	190	0	21	0	13	0	2
Gimileo	0	24	0	0	0	28	0	6
Grañón	0	85	0	0	0	93	0	19
Grávalos	0	814	0	14	0	120	0	11
Haro	0	158	0	18	0	497	0	97
Herce	0	688	0	15	0	43	0	94
Herramélluri	0	8	0	0	0	28	0	8
Hervías	0	9	0	0	0	72	0	6
Hormilla	0	15	0	0	0	114	0	10
Hormilleja	0	21	0	0	0	45	0	12
Hornillos de Cameros	0	39	0	5	0	41	0	4
Hornos de Moncalvillo	0	56	0	0	0	25	0	9
Huércanos	0	12	0	0	0	117	0	30
Igea	0	1.974	0	18	0	44	0	80
Jalón de Cameros	0	18	0	1	0	17	0	4
Laguna de Cameros	0	40	0	6	0	38	0	49
Lagunilla del Jubera	0	396	0	19	0	86	0	51
Lardero	0	183	0	10	0	473	0	25
Ledesma de la Cogolla	0	21	0	2	0	40	0	2
Leiva	0	48	0	5	0	39	0	10
Leza de Río Leza	0	303	0	5	0	30	0	12
Logroño	0	731	0	30	0	2.339	0	147
Lumbreras	0	2.575	0	460	0	110	0	246
Manjarrés	0	3	0	0	0	50	0	10
Mansilla de la Sierra	0	1.261	0	760	0	46	0	840
Manzanares de Rioja	0	50	0	2	0	43	0	7
Matute	0	170	0	62	0	39	0	20
Medrano	0	35	0	0	0	31	0	8
Munilla	0	77	0	12	0	112	0	36
Murillo de Río Leza	0	422	0	10	0	128	0	102
Muro de Aguas	0	431	0	373	0	40	0	30
Muro en Cameros	0	30	0	16	0	26	0	8
Nájera	0	211	0	24	0	228	0	93
Nalda	0	200	0	21	0	192	0	76

./..

**DISTRIBUCIÓN GENERAL DE LA TIERRA. OTRAS SUPERFICIES. AÑO 2008. (Hectáreas).**

	Erial a pastos		Terreno improductivo		Superficie no agrícola		Ríos y lagos	
	Regadío	Secano	Regadío	Secano	Regadío	Secano	Regadío	Secano
Navajún	0	154	0	5	0	28	0	7
Navarrete	0	108	0	7	0	290	0	30
Nestares	0	152	0	12	0	21	0	15
Nieva de Cameros	0	840	0	3	0	108	0	11
Ocón	0	575	0	23	0	125	0	31
Ochánduri	0	33	0	18	0	33	0	14
Ojacastro	0	780	0	17	0	67	0	47
Ollauri	0	13	0	0	0	43	0	2
Ortigosa de Cameros	0	322	0	29	0	40	0	93
Pazuengos	0	84	0	15	0	25	0	12
Pedroso	0	27	0	1	0	33	0	10
Pinillos	0	141	0	105	0	11	0	1
Pradejón	0	820	0	54	0	192	0	55
Pradillo	0	190	0	40	0	23	0	9
Préjano	0	1.635	0	27	0	28	0	23
Quel	0	1.074	0	7	0	308	0	65
Rabanera	0	18	0	2	0	12	0	3
Rasillo de Cameros (El)	0	80	0	4	0	35	0	65
Redal (El)	0	52	0	1	0	51	0	5
Ribafrecha	0	540	0	20	0	83	0	39
Rincón de Soto	0	273	0	7	0	255	0	57
Robres del Castillo	0	377	0	5	0	40	0	18
Rodezno	0	6	0	0	0	80	0	4
Sajazarra	0	92	0	0	0	48	0	9
San Asensio	0	233	0	42	0	209	0	51
San Millán de la Cogolla	0	53	0	1	0	37	0	10
San Millán de Yécora	0	89	0	1	0	28	0	15
San Román de Cameros	0	52	0	10	0	43	0	4
Santa Coloma	0	56	0	2	0	61	0	32
Santa Engracia del Jubera	0	1.728	0	24	0	143	0	112
Santa Eulalia Bajera	0	368	0	8	0	10	0	35
Santo Domingo de la Calzada	0	180	0	118	0	334	0	77
San Torcuato	0	1	0	0	0	39	0	2
Santurde de Rioja	0	78	0	8	0	43	0	28
Santurdejo	0	90	0	1	0	38	0	15
San Vicente de la Sonsierra	0	633	0	3	0	256	0	76
Sojuela	0	130	0	3	0	95	0	14
Sorzano	0	180	0	10	0	44	0	11
Sotés	0	100	0	10	0	47	0	16
Soto en Cameros	0	643	0	25	0	73	0	35
Terroba	0	81	0	4	0	22	0	12
Tirgo	0	50	0	2	0	55	0	47
Tobía	0	460	0	50	0	15	0	10
Tormantos	0	46	0	10	0	36	0	39
Torrecilla en Cameros	0	765	0	36	0	57	0	47
Torrecilla sobre Alesanco	0	1	0	0	0	17	0	3
Torre en Cameros	0	15	0	2	0	14	0	4
Torremontalbo	0	11	0	0	0	26	0	50
Treviana	0	360	0	2	0	121	0	19
Tricio	0	8	0	0	0	57	0	13
Tudelilla	0	166	0	10	0	81	0	10
Uruñuela	0	2	0	1	0	74	0	14
Valdemadera	0	175	0	6	0	34	0	9
Valgañón	0	285	0	8	0	77	0	12
Ventosa	0	90	0	1	0	37	0	5
Ventrosa	0	560	0	115	0	39	0	15

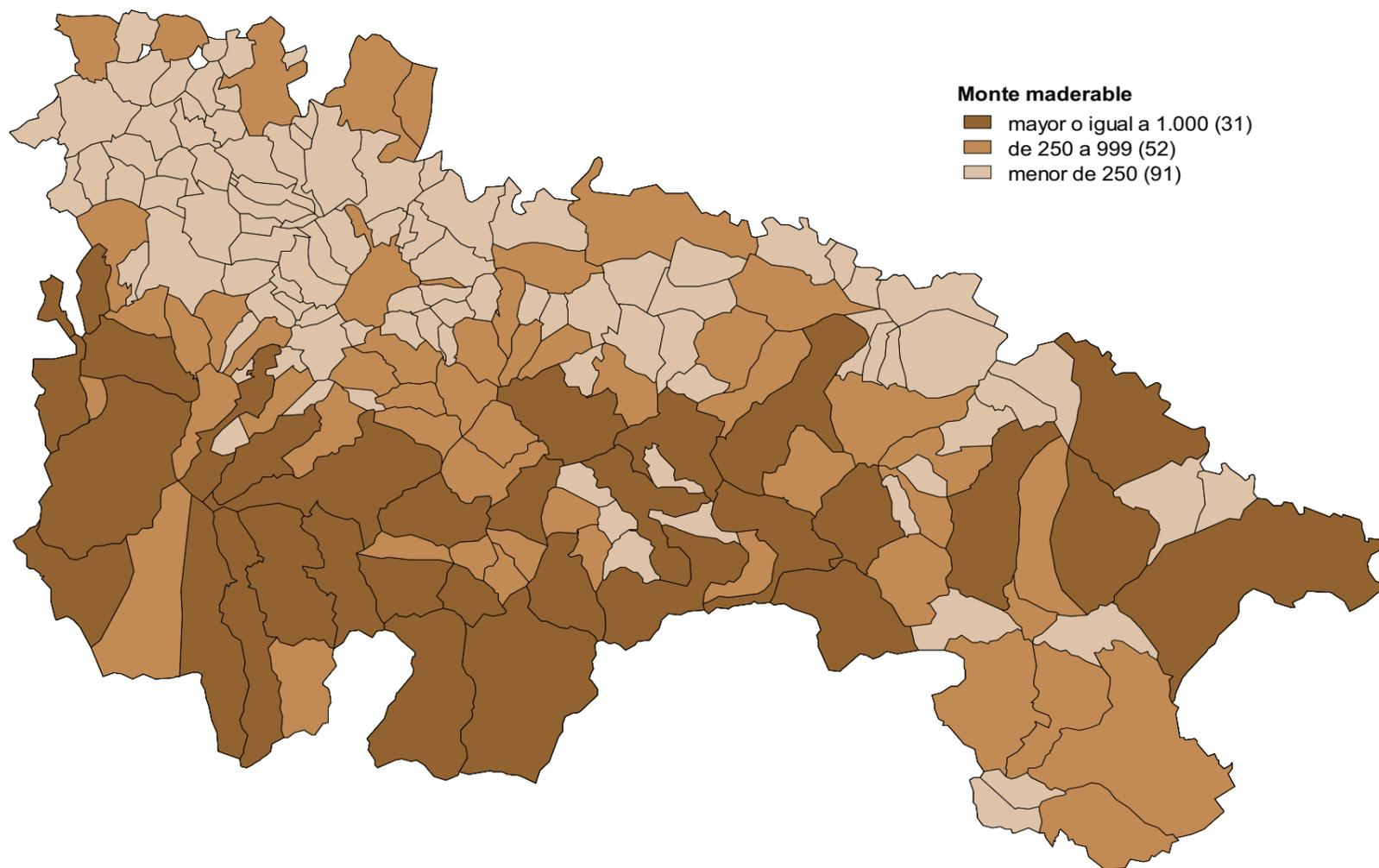
./..

**DISTRIBUCIÓN GENERAL DE LA TIERRA. OTRAS SUPERFICIES. AÑO 2008. (Hectáreas).**

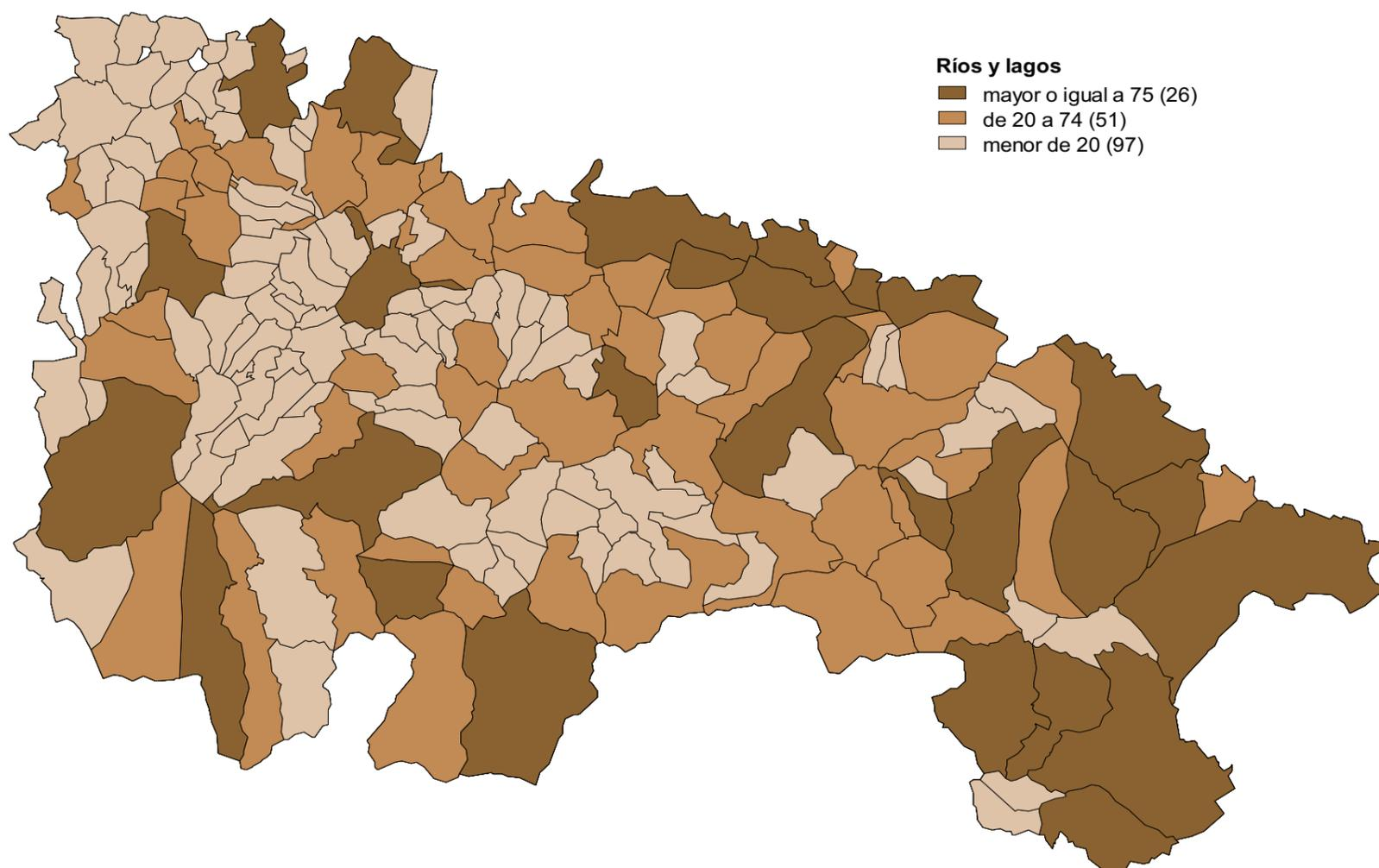
	Erial a pastos		Terreno improductivo		Superficie no agrícola		Ríos y lagos	
	Regadío	Secano	Regadío	Secano	Regadío	Secano	Regadío	Secano
Viguera	0	297	0	128	0	95	0	46
Villalba de Rioja	0	115	0	0	0	38	0	5
Villalobar de Rioja	0	9	0	2	0	47	0	60
Villamediana de Iregua	0	285	0	15	0	211	0	125
Villanueva de Cameros	0	108	0	140	0	18	0	20
Villar de Arnedo (El)	0	317	0	4	0	79	0	17
Villar de Torre	0	10	0	1	0	48	0	12
Villarejo	0	15	0	1	0	23	0	6
Villarroya	0	249	0	3	0	51	0	5
Villarta-Quintana	0	86	0	9	0	53	0	14
Villavelayo	0	260	0	156	0	26	0	50
Villaverde de Rioja	0	10	0	1	0	17	0	2
Villoslada de Cameros	0	890	0	255	0	57	0	29
Viniegra de Abajo	0	490	0	200	0	31	0	25
Viniegra de Arriba	0	98	0	115	0	27	0	7
Zarratón	0	55	0	1	0	70	0	20
Zarzosa	0	105	0	3	0	45	0	6
Zorraquín	0	42	0	2	0	39	0	2

Fuente: Consejería de Agricultura, Ganadería y Desarrollo Rural.

**MONTE MADERABLE. AÑO 2008 (Hectáreas)**



**RÍOS Y LAGOS. AÑO 2008 (Hectáreas)**



**DISTRIBUCIÓN DE LOS PRINCIPALES CULTIVOS HERBÁCEOS. AÑO 2008. (Hectáreas).**

	Cebada		Trigo	
	Regadío	Secano	Regadío	Secano
<b>LA RIOJA</b>	3.542	18.741	5.548	27.321
Ábalos	2	60	1	28
Agoncillo	148	589	45	8
Aguilar del Río Alhama	8	66	5	113
Ajamil de Cameros	0	0	0	0
Albelda de Iregua	37	124	38	115
Alberite	323	341	23	5
Alcanadre	6	247	2	34
Aldeanueva de Ebro	0	28	19	6
Alesanco	56	67	344	232
Alesón	36	78	9	18
Alfaro	174	494	256	56
Almarza de Cameros	0	0	0	0
Anguciana	2	12	52	85
Anguiano	0	23	0	10
Arenzana de Abajo	14	32	3	7
Arenzana de Arriba	4	47	14	23
Arnedillo	0	0	0	0
Arnedo	122	142	0	0
Arrúbal	56	13	63	2
Ausejo	166	418	55	279
Autol	27	54	0	9
Azofra	66	68	139	201
Badarán	27	441	42	307
Bañares	17	379	162	1.391
Baños de Rioja	34	17	86	387
Baños de Río Tobía	74	194	3	1
Berceo	0	55	28	312
Bergasa	0	6	0	104
Bergasillas Bajera	0	0	0	0
Bezares	9	55	16	89
Bobadilla	9	28	10	11
Brieva de Cameros	0	0	0	0
Briñas	0	1	0	3
Briones	15	434	11	942
Cabezón de Cameros	0	0	0	0
Calahorra	46	22	242	6
Camprovín	35	61	11	2
Canales de la Sierra	0	0	0	0
Canillas de Río Tuerto	2	46	2	138
Cañas	5	138	17	339
Cárdenas	4	52	6	21
Casalarreina	11	80	45	186
Castañares de Rioja	78	19	271	116
Castroviejo	0	0	0	0
Cellorigo	0	196	0	363

../..

**DISTRIBUCIÓN DE LOS PRINCIPALES CULTIVOS HERBÁCEOS. AÑO 2008. (Hectáreas).**

	Cebada		Trigo	
	Regadío	Secano	Regadío	Secano
Cenicero	1	31	10	8
Cervera del Río Alhama	50	399	21	64
Cidamón	8	252	6	670
Cihuri	3	101	22	240
Cirueña	0	260	0	556
Clavijo	0	373	0	129
Cordovín	1	16	0	106
Corera	63	127	6	26
Cornago	4	20	0	0
Corporales	0	182	0	345
Cuzcurrita de Río Tirón	5	241	27	348
Daroca de Rioja	0	5	2	5
Enciso	0	0	0	0
Entrena	52	52	50	28
Estollo	1	148	25	350
Ezcaray	0	0	0	0
Foncea	0	148	4	779
Fonzaleche	0	244	1	609
Fuenmayor	37	54	28	86
Galbárruli	0	133	0	326
Galilea	14	172	2	64
Gallinero de Cameros	0	0	0	0
Gimileo	2	26	8	74
Grañón	0	314	1	1.676
Grávalos	0	165	0	1
Haro	48	203	108	388
Herce	0	0	0	0
Herramélluri	0	142	27	657
Hervías	0	371	0	654
Hormilla	30	8	650	63
Hormilleja	29	69	29	107
Hornillos de Cameros	0	0	0	0
Hornos de Moncalvillo	4	22	3	2
Huércanos	45	52	90	40
Igea	7	28	0	0
Jalón de Cameros	0	0	0	0
Laguna de Cameros	0	0	0	0
Lagunilla del Jubera	17	265	1	95
Lardero	79	77	22	7
Ledesma de la Cogolla	0	1	0	0
Leiva	0	122	60	714
Leza de Río Leza	2	0	0	0
Logroño	155	265	89	35
Lumbreras	0	0	0	0
Manjarrés	13	97	9	38
Mansilla de la Sierra	0	0	0	0
Manzanares de Rioja	21	184	36	324
Matute	1	500	0	1
Medrano	0	1	3	3
Munilla	0	0	0	0
Murillo de Río Leza	99	1.076	40	266
Muro de Aguas	0	15	0	35
Muro en Cameros	0	0	0	0
Nájera	71	100	342	135
Nalda	7	31	1	8

..!..

**DISTRIBUCIÓN DE LOS PRINCIPALES CULTIVOS HERBÁCEOS. AÑO 2008. (Hectáreas).**

	Cebada		Trigo	
	Regadío	Secano	Regadío	Secano
Navajún	0	21	0	55
Navarrete	99	35	40	20
Nestares	0	5	0	0
Nieva de Cameros	0	0	0	0
Ocón	17	316	9	374
Ochánduri	0	125	0	700
Ojacastro	4	1	1	1
Ollauri	0	12	13	54
Ortigosa de Cameros	0	0	0	0
Pazuengos	0	0	0	0
Pedroso	5	10	0	0
Pinillos	0	0	0	0
Pradejón	31	189	22	1
Pradillo	0	0	0	0
Préjano	0	0	0	0
Quel	0	80	1	1
Rabanera	0	0	0	0
Rasillo de Cameros (El)	0	0	0	0
Redal (El)	4	117	1	30
Ribafrecha	21	943	1	36
Rincón de Soto	0	0	63	0
Robres del Castillo	0	0	0	0
Rodezno	7	73	23	533
Sajazarra	0	209	0	341
San Asensio	5	90	14	146
San Millán de la Cogolla	1	127	16	304
San Millán de Yécora	0	254	0	441
San Román de Cameros	0	0	0	0
Santa Coloma	55	109	29	39
Santa Engracia del Jubera	0	885	0	363
Santa Eulalia Bajera	0	0	0	0
Santo Domingo de la Calzada	111	345	439	1.457
San Torcuato	19	100	7	622
Santurde de Rioja	21	15	168	56
Santurdejo	20	46	82	117
San Vicente de la Sonsierra	0	86	0	86
Sojuela	15	49	15	27
Sorzano	107	125	22	51
Sotés	1	55	1	33
Soto en Cameros	0	0	0	0
Terroba	0	0	0	0
Tirgo	33	23	186	68
Tobía	0	0	0	0
Tormantos	0	240	1	576
Torrecilla en Cameros	1	63	0	26
Torrecilla sobre Alesanco	0	52	0	144
Torre en Cameros	0	0	0	0
Torremontalbo	7	9	31	4
Treviana	0	633	0	1.905
Tricio	124	35	51	18
Tudelilla	0	55	0	1
Uruñuela	31	1	82	7
Valdemadera	0	37	0	64
Valgañón	0	0	0	0
Ventosa	0	101	0	69
Ventrosa	0	0	0	0

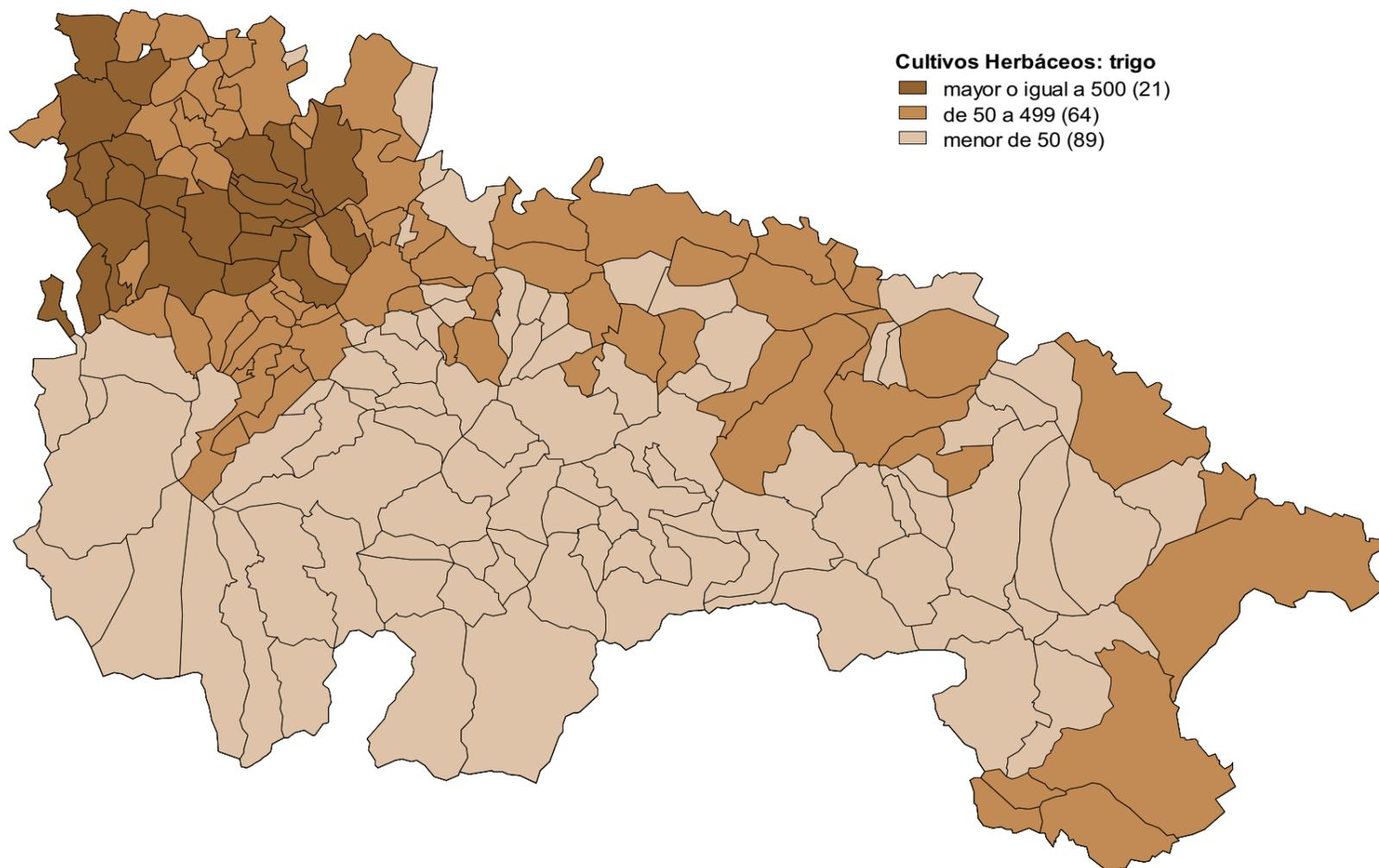
../..

**DISTRIBUCIÓN DE LOS PRINCIPALES CULTIVOS HERBÁCEOS. AÑO 2008. (Hectáreas).**

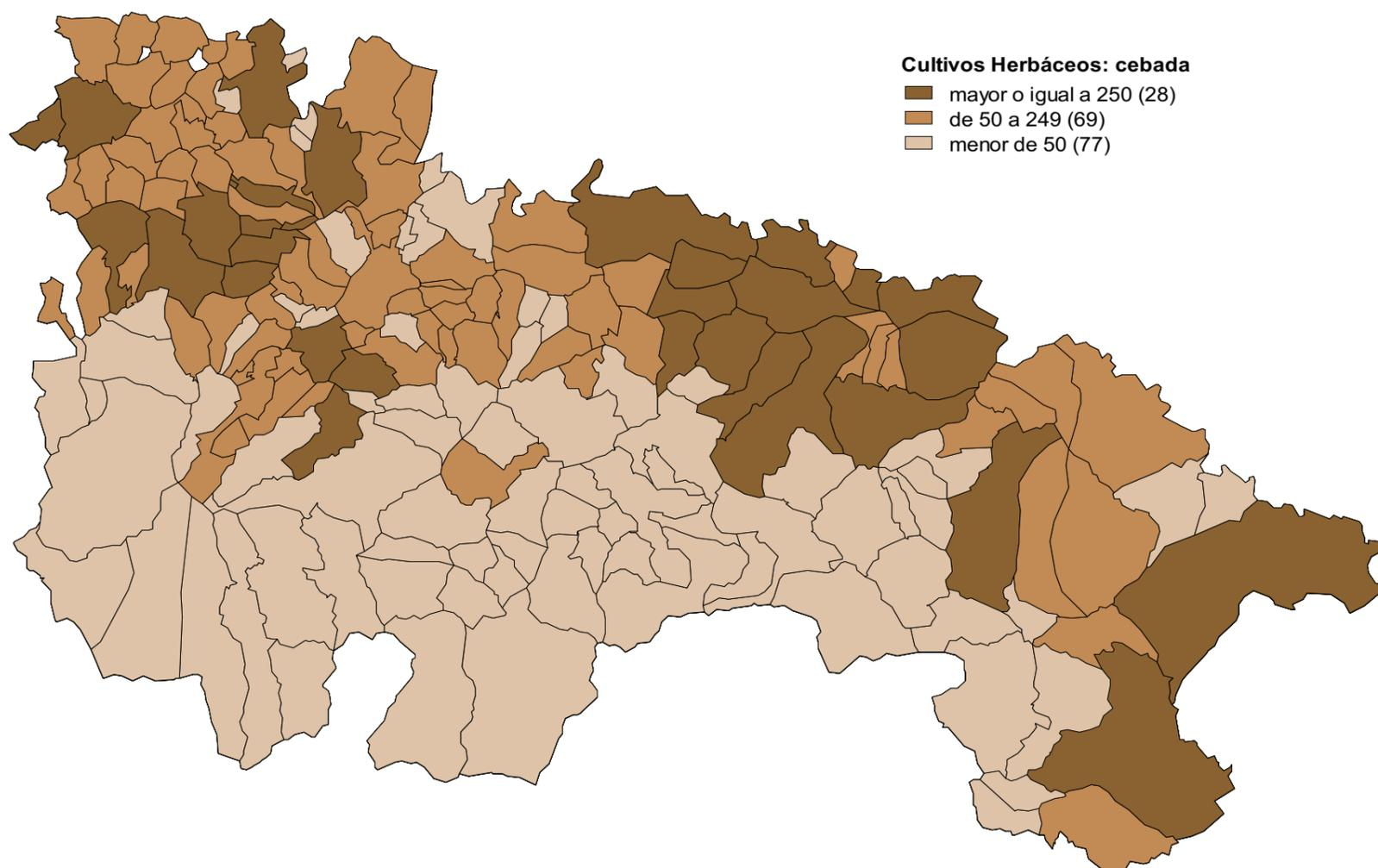
	Cebada		Trigo	
	Regadío	Secano	Regadío	Secano
Viguera	0	3	0	1
Villalba de Rioja	0	50	0	69
Villalobar de Rioja	16	53	73	617
Villamediana de Iregua	249	64	82	10
Villanueva de Cameros	0	0	0	0
Villar de Arnedo (El)	1	171	0	3
Villar de Torre	22	97	98	376
Villarejo	8	33	39	162
Villarroya	0	44	0	0
Villarta-Quintana	13	82	117	473
Villavelayo	0	0	0	0
Villaverde de Rioja	1	131	0	3
Villoslada de Cameros	0	0	0	0
Viniegra de Abajo	0	0	0	0
Viniegra de Arriba	0	0	0	0
Zarratón	11	123	78	826
Zarzosa	0	0	0	0
Zorraquín	0	0	0	0

Fuente: Consejería de Agricultura, Ganadería y Desarrollo Rural.

**TRIGO. AÑO 2008 (Hectáreas)**



**CEBADA. AÑO 2008 (Hectáreas)**



**DISTRIBUCIÓN DE LOS PRINCIPALES CULTIVOS LEÑOSOS. AÑO 2008. (Hectáreas).**

	Almendros		Olivar		Vid	
	Regadío	Secano	Regadío	Secano	Regadío	Secano
<b>LA RIOJA</b>	379	9.229	2.244	2.842	8.699	35.531
Ábalos	0	1	0	2	19	681
Agoncillo	15	52	55	25	39	146
Aguilar del Río Alhama	7	101	4	10	6	47
Ajamil de Cameros	0	0	0	0	0	0
Albelda de Iregua	0	9	17	12	20	125
Alberite	11	16	23	15	49	235
Alcanadre	1	108	10	105	91	495
Aldeanueva de Ebro	35	27	56	4	1.202	262
Alesanco	0	1	3	0	53	496
Alesón	0	1	1	1	32	213
Alfaro	35	285	399	21	657	3.282
Almarza de Cameros	0	0	0	0	0	0
Anguciana	0	2	1	0	12	43
Anguiano	0	1	2	3	0	0
Arenzana de Abajo	0	3	2	2	45	305
Arenzana de Arriba	0	0	0	1	19	187
Arnedillo	0	65	2	60	0	4
Arnedo	25	1.795	34	371	59	374
Arrúbal	2	4	5	2	0	5
Ausejo	0	233	54	96	296	1.199
Autol	0	730	28	120	261	831
Azofra	0	2	6	0	181	245
Badarán	0	30	1	3	128	371
Bañares	0	0	5	0	0	89
Baños de Rioja	0	0	2	0	15	68
Baños de Río Tobía	0	3	1	1	65	136
Berceo	0	0	2	0	0	13
Bergasa	0	307	4	51	6	287
Bergasillas Bajera	0	58	0	6	0	9
Bezares	0	0	0	0	0	4
Bobadilla	0	1	1	0	7	20
Brieva de Cameros	0	0	0	0	0	0
Briñas	0	0	0	1	15	91
Briones	0	15	4	5	267	1.114
Cabezón de Cameros	0	0	0	0	0	0
Calahorra	60	112	440	20	294	551
Camprovín	0	4	0	3	24	156
Canales de la Sierra	0	0	0	0	0	0
Canillas de Río Tuerto	0	0	0	0	8	108
Cañas	0	0	0	0	10	111
Cárdenas	0	2	1	0	22	139
Casalarreina	0	9	2	0	15	59
Castañares de Rioja	0	0	0	0	0	19
Castroviejo	0	0	0	0	0	0
Cellorigo	0	0	0	5	0	44

../..

**DISTRIBUCIÓN DE LOS PRINCIPALES CULTIVOS LEÑOSOS. AÑO 2008. (Hectáreas).**

	Almendros		Olivar		Vid	
	Regadío	Secano	Regadío	Secano	Regadío	Secano
Cenicero	1	6	2	3	354	1.762
Cervera del Río Alhama	32	1.344	68	191	48	365
Cidamón	0	0	8	0	0	56
Cihuri	0	0	0	0	32	305
Cirueña	0	0	0	0	0	30
Clavijo	1	28	18	39	53	131
Cordovín	0	8	0	0	6	186
Corera	4	39	3	69	45	142
Cornago	1	324	6	61	0	17
Corporales	0	0	0	0	0	0
Cuzcurrita de Río Tirón	0	0	1	0	39	557
Daroca de Rioja	0	0	0	1	0	12
Enciso	0	0	0	1	0	0
Entrena	1	10	16	18	211	541
Estollo	0	0	0	0	0	0
Ezcaray	1	0	0	0	0	0
Foncea	0	0	0	0	0	10
Fonzaleche	0	1	0	2	16	290
Fuenmayor	0	10	15	20	814	832
Galbárruli	0	2	0	0	0	135
Galilea	6	26	96	34	95	102
Gallinero de Cameros	0	0	0	0	0	0
Gimileo	0	0	2	1	29	73
Grañón	0	0	0	0	0	0
Grávalos	1	414	6	26	5	55
Haro	0	3	2	1	246	934
Herce	4	175	3	75	14	75
Herramélluri	0	0	0	0	0	10
Hervías	0	1	0	10	0	48
Hormilla	0	3	5	3	69	236
Hormilleja	0	2	2	2	53	166
Hornillos de Cameros	0	0	0	0	0	0
Hornos de Moncalvillo	0	3	1	4	11	173
Huércanos	0	3	2	5	222	1.065
Igea	44	335	53	121	6	115
Jalón de Cameros	0	0	0	0	0	0
Laguna de Cameros	0	0	0	0	0	0
Lagunilla del Jubera	6	107	4	75	16	117
Lardero	5	7	46	26	68	32
Ledesma de la Cogolla	0	0	0	0	0	0
Leiva	0	3	0	0	0	32
Leza de Río Leza	1	13	9	22	0	9
Logroño	9	37	25	45	163	991
Lumbreras	0	0	0	0	0	0
Manjarrés	0	0	3	0	10	191
Mansilla de la Sierra	0	0	0	0	0	0
Manzanares de Rioja	0	0	0	0	0	0
Matute	0	1	3	0	0	9
Medrano	0	4	4	15	50	261
Munilla	0	1	0	0	0	0
Murillo de Río Leza	13	135	73	81	117	688
Muro de Aguas	0	36	1	7	0	1
Muro en Cameros	0	0	0	0	0	0
Nájera	0	2	6	2	103	1.036
Nalda	0	18	7	14	38	96

../..

**DISTRIBUCIÓN DE LOS PRINCIPALES CULTIVOS LEÑOSOS. AÑO 2008. (Hectáreas).**

	Almendros		Olivar		Vid	
	Regadío	Secano	Regadío	Secano	Regadío	Secano
Navajún	0	1	0	0	0	0
Navarrete	2	19	18	19	478	638
Nestares	0	0	0	0	0	0
Nieva de Cameros	0	0	0	0	0	0
Ocón	0	169	8	63	47	497
Ochánduri	0	2	16	0	0	34
Ojacastro	0	0	0	0	0	0
Ollauri	0	0	1	0	11	69
Ortigosa de Cameros	0	0	0	0	0	0
Pazuengos	0	0	0	0	0	0
Pedroso	0	3	0	1	0	0
Pinillos	0	0	0	0	0	0
Pradejón	1	77	90	92	107	165
Pradillo	0	0	0	0	0	0
Préjano	0	159	24	83	0	16
Quel	42	875	290	130	98	504
Rabanera	0	0	0	0	0	0
Rasillo de Cameros (El)	0	0	0	0	0	0
Redal (El)	4	39	12	24	54	194
Ribafrecha	1	92	14	77	65	373
Rincón de Soto	3	5	15	3	138	75
Robres del Castillo	0	0	0	1	0	0
Rodezno	0	0	2	0	63	399
Sajazarra	0	1	0	4	4	332
San Asensio	0	8	5	17	114	1.794
San Millán de la Cogolla	0	0	1	0	0	0
San Millán de Yécora	0	1	0	0	0	11
San Román de Cameros	0	0	0	0	0	0
Santa Coloma	0	0	0	0	0	5
Santa Engracia del Jubera	2	204	6	64	17	277
Santa Eulalia Bajera	0	27	4	36	0	11
Santo Domingo de la Calzada	0	0	4	0	0	0
San Torcuato	0	0	0	0	0	10
Santurde de Rioja	0	0	0	0	0	0
Santurdejo	0	0	0	0	0	0
San Vicente de la Sonsierra	0	3	2	1	77	1.766
Sojuela	0	2	7	9	23	104
Sorzano	1	9	7	11	17	62
Sotés	0	2	2	8	12	275
Soto en Cameros	0	0	0	1	0	0
Terroba	0	0	0	0	0	0
Tirgo	0	0	1	0	36	124
Tobía	0	0	0	0	0	0
Tormantos	0	0	0	0	0	29
Torrecilla en Cameros	0	0	0	0	0	0
Torrecilla sobre Alesanco	0	0	2	1	13	160
Torre en Cameros	0	0	0	0	0	0
Torremontalbo	0	0	0	0	38	344
Treviana	0	5	4	2	0	137
Tricio	0	3	5	1	45	127
Tudelilla	0	237	3	98	57	698
Uruñuela	0	2	1	1	134	558
Valdemadera	0	1	0	0	0	0
Valgañón	0	0	0	0	0	0
Ventosa	0	1	1	2	4	209
Ventrosa	0	0	0	0	0	0

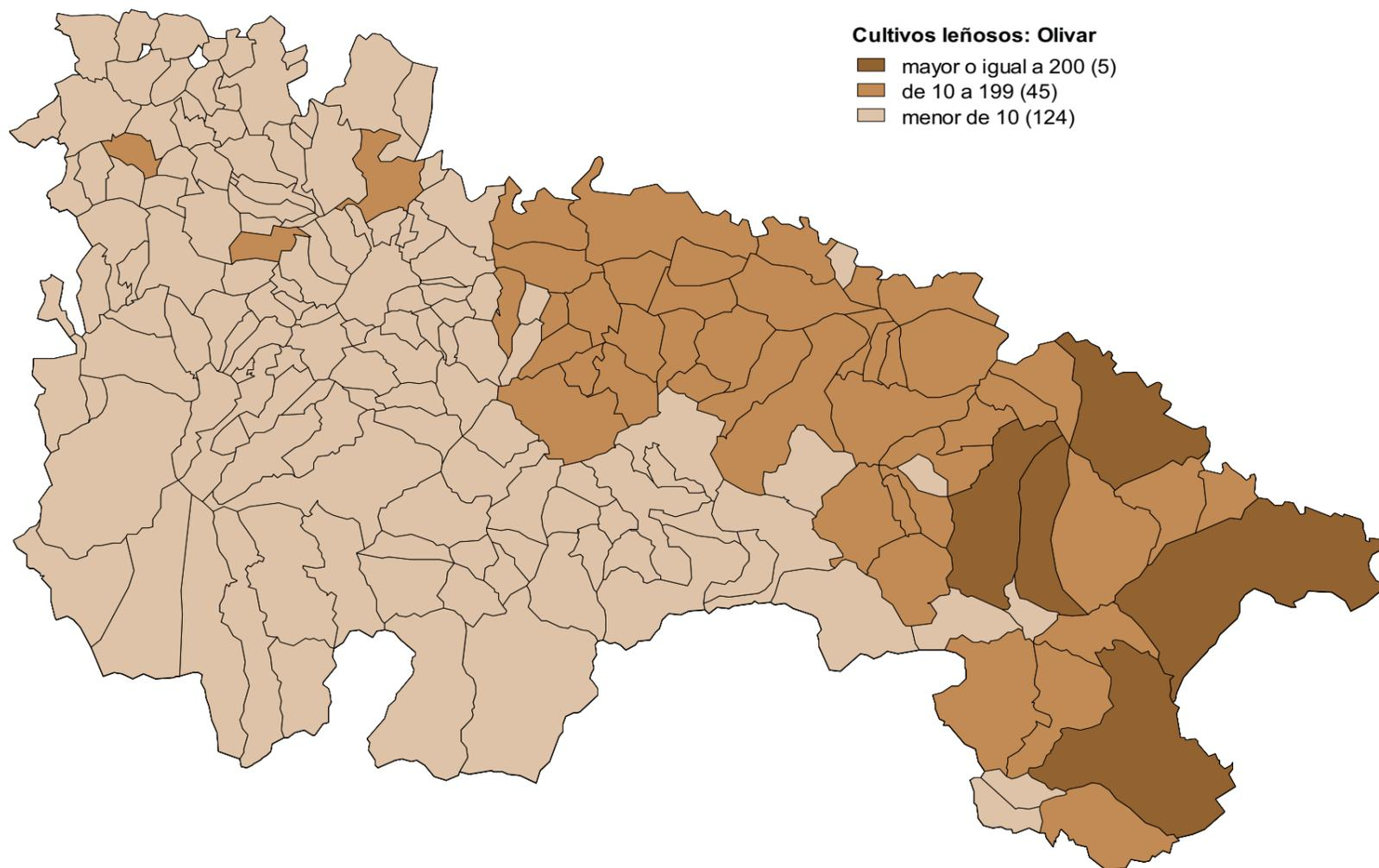
../..

**DISTRIBUCIÓN DE LOS PRINCIPALES CULTIVOS LEÑOSOS. AÑO 2008. (Hectáreas).**

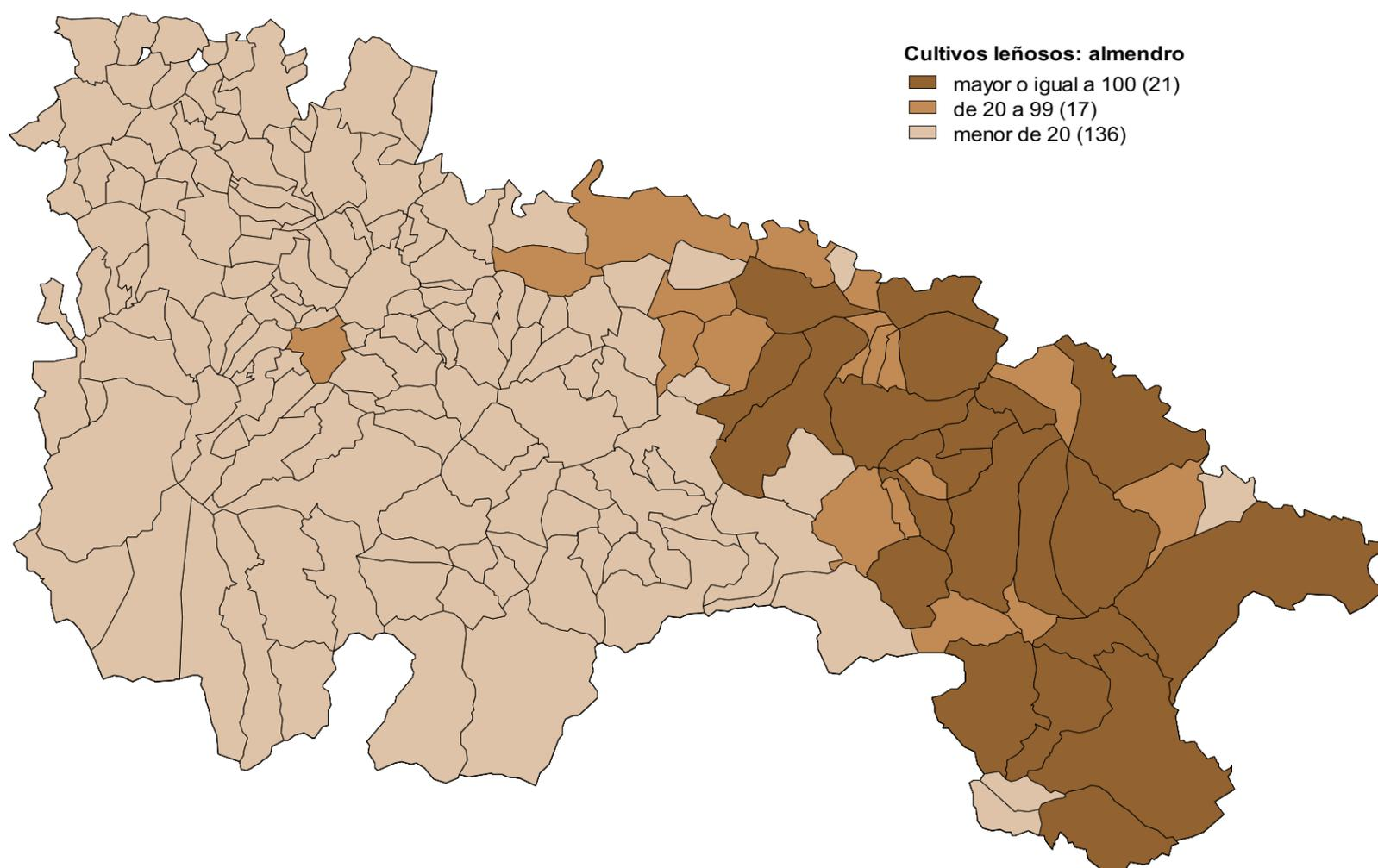
	Almendros		Olivar		Vid	
	Regadío	Secano	Regadío	Secano	Regadío	Secano
Viguera	0	1	4	10	0	3
Villalba de Rioja	0	1	0	1	17	294
Villalobar de Rioja	0	0	0	8	0	0
Villamediana de Iregua	1	16	23	31	105	246
Villanueva de Cameros	0	0	0	0	0	0
Villar de Arnedo (El)	1	149	9	121	21	316
Villar de Torre	0	0	3	0	0	38
Villarejo	0	0	0	0	0	0
Villarroya	0	37	0	2	0	3
Villarta-Quintana	0	0	0	0	0	0
Villavelayo	0	0	0	0	0	0
Villaverde de Rioja	0	0	0	0	0	0
Villoslada de Cameros	0	0	0	0	0	0
Viniegra de Abajo	0	0	0	0	0	0
Viniegra de Arriba	0	0	0	0	0	0
Zarratón	0	0	5	1	54	184
Zarzosa	0	0	0	0	0	0
Zorraquín	0	0	0	0	0	0

Fuente: Consejería de Agricultura, Ganadería y Desarrollo Rural.

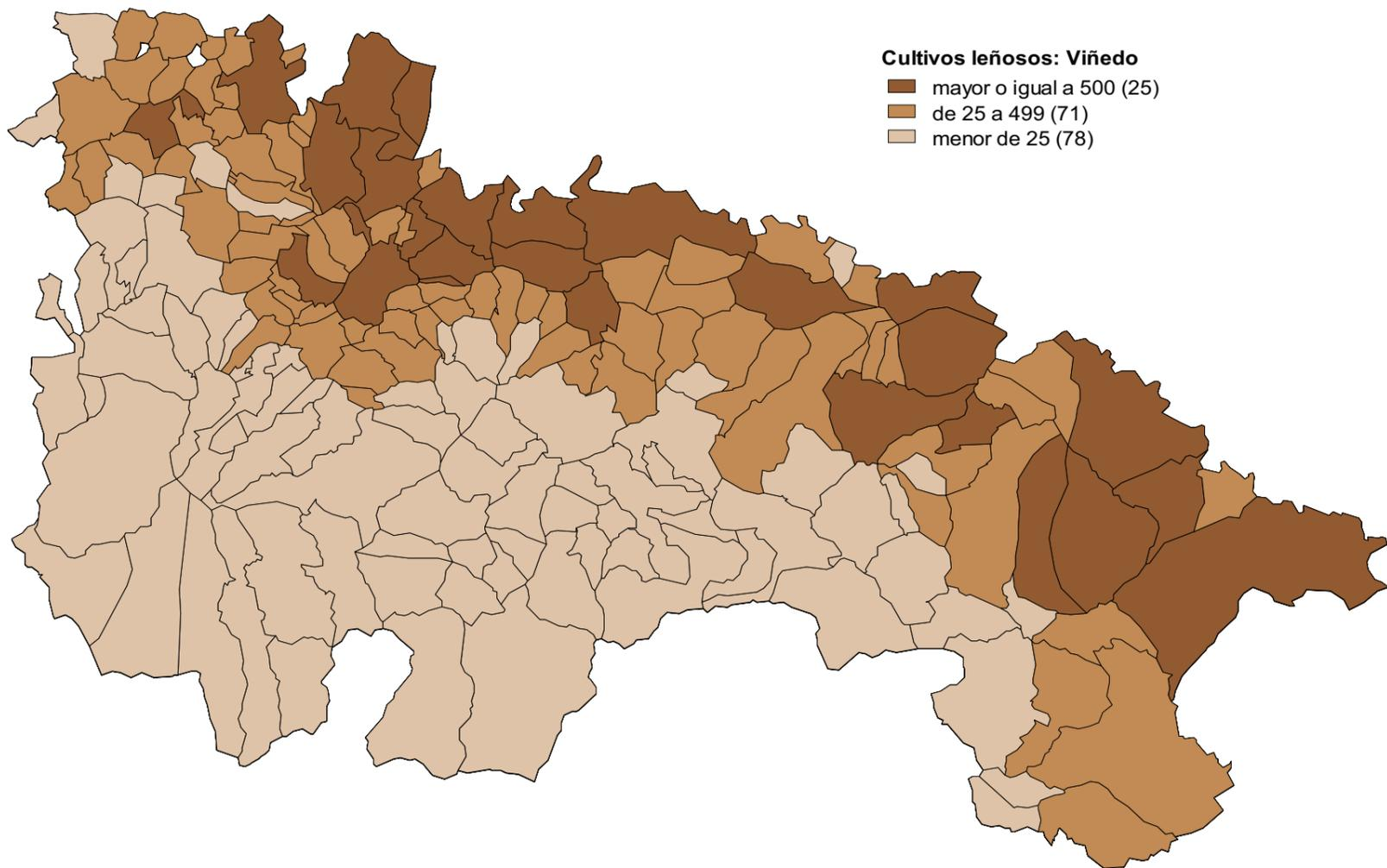
**OLIVAR. AÑO 2008 (Hectáreas)**



**ALMENDROS. AÑO 2008 (Hectáreas)**



**VIÑEDO. AÑO 2008 (Hectáreas)**



**CENSO GANADERO. AÑO 2009.**

	Cerdas	Ovino	Porcino de cebo	Vacas		
				de carne	de cebo	de leche
<b>LA RIOJA</b>	5.615	118.020	95.742	15.685	12.974	1.628
Ábalos	0	430	1	0	0	0
Agoncillo	0	530	2.502	0	0	0
Aguilar del Río Alhama	0	500	0	0	984	0
Ajamil de Cameros	0	0	0	330	10	0
Albelda de Iregua	371	205	2.104	0	2.708	0
Alberite	13	1.260	3	10	77	105
Alcanadre	0	983	0	0	0	0
Aldeanueva de Ebro	0	1.778	5.720	0	2.269	46
Alesanco	899	0	250	0	0	0
Alesón	0	260	6	0	0	0
Alfaro	1.152	2.431	16.854	181	753	431
Almarza de Cameros	0	940	0	132	1	0
Anguciana	0	0	0	0	55	0
Anguiano	0	3.108	798	342	9	0
Arenzana de Abajo	0	0	720	0	0	0
Arenzana de Arriba	0	0	0	0	0	0
Arnedillo	0	3.547	0	70	0	0
Arnedo	0	1.684	0	13	12	76
Arrúbal	0	370	0	0	0	0
Ausejo	11	1.473	2.050	0	0	0
Autol	0	2.784	6	43	101	0
Azofra	0	0	0	0	0	0
Badarán	0	1.107	0	0	0	0
Bañares	0	277	1	0	0	0
Baños de Rioja	70	0	6	0	0	0
Baños de Río Tobía	289	556	640	0	13	66
Berceo	0	103	0	0	0	0
Bergasa	0	789	0	0	0	0
Bergasillas Bajera	0	0	0	0	0	0
Bezares	0	0	0	0	0	0
Bobadilla	0	0	0	0	0	0
Brieva de Cameros	0	2.095	0	319	9	0
Briñas	0	5	0	0	0	0
Briones	0	1.042	0	21	5	0
Cabezón de Cameros	0	0	0	201	9	0
Calahorra	13	4.515	3.201	115	92	405
Camprovín	1	0	2	0	0	0
Canales de la Sierra	0	1.657	0	221	14	0
Canillas de Río Tuerto	0	0	0	0	0	0
Cañas	0	27	0	17	2	3
Cárdenas	18	0	50	0	0	0
Casalarreina	0	0	0	0	0	0
Castañares de Rioja	216	467	832	0	0	0
Castroviejo	0	603	0	367	111	0
Cellorigo	0	0	0	0	0	0

..../

**CENSO GANADERO. AÑO 2009 (Continuación).**

	Cerdas	Ovino	Porcino de cebo	Vacas		
				de carne	de cebo	de leche
Cenicero	0	0	0	0	126	0
Cervera del Río Alhama	0	7.792	12.920	0	59	1
Cidamón	0	0	0	0	0	0
Cihuri	0	603	0	0	0	0
Cirueña	0	0	0	0	0	0
Clavijo	9	276	0	104	9	0
Cordovín	0	0	0	0	0	0
Corera	0	0	0	0	0	0
Cornago	0	3.925	4.510	0	0	0
Corporales	0	343	0	0	0	0
Cuzcurrita de Río Tirón	0	494	2	0	2	0
Daroca de Rioja	0	63	0	283	18	0
Enciso	0	781	0	419	15	0
Entrena	0	291	0	0	36	57
Estollo	0	0	0	0	0	0
Ezcaray	0	641	0	1.304	120	0
Foncea	0	407	0	0	0	0
Fonzaleche	0	548	0	0	0	0
Fuenmayor	0	0	0	0	0	0
Galbárruli	0	435	0	0	49	0
Galilea	0	713	0	0	0	0
Gallinero de Cameros	0	0	0	59	0	0
Gimileo	0	0	0	0	0	0
Grañón	0	314	867	0	0	0
Grávalos	0	627	2.586	0	0	0
Haro	145	764	278	0	0	0
Herce	0	1.947	0	0	0	0
Herramélluri	0	0	0	0	0	0
Hervías	0	0	0	0	0	0
Hormilla	0	1.736	0	0	164	0
Hormilleja	0	382	0	0	0	0
Hornillos de Cameros	0	11	0	71	6	0
Hornos de Moncalvillo	0	22	2.200	0	477	0
Huércanos	0	1.033	950	0	332	0
Igea	5	3.210	8.505	1	0	0
Jalón de Cameros	11	1.205	31	218	56	0
Laguna de Cameros	0	122	0	545	14	0
Lagunilla del Jubera	0	448	4	155	4	0
Lardero	0	83	4	171	71	33
Ledesma de la Cogolla	0	450	0	126	5	0
Leiva	0	0	0	0	0	0
Leza de Río Leza	0	496	0	256	31	0
Logroño	264	416	2.052	74	637	366
Lumbreras	0	1.165	0	838	113	0
Manjarrés	240	0	3.760	0	0	0
Mansilla de la Sierra	0	3.475	0	43	1	0
Manzanares de Rioja	0	0	0	0	0	0
Matute	0	728	0	0	0	0
Medrano	0	0	0	0	0	0
Munilla	0	0	0	346	5	0
Murillo de Río Leza	0	1.076	390	0	259	0
Muro de Aguas	0	3.737	0	0	0	0
Muro en Cameros	0	310	0	400	25	0
Nájera	0	1.626	0	0	0	0
Nalda	17	885	40	0	0	1

../..

**CENSO GANADERO. AÑO 2009 (Continuación).**

	Cerdas	Ovino	Porcino de cebo	Vacas		
				de carne	de cebo	de leche
Navajún	0	542	0	0	0	0
Navarrete	0	190	6	0	640	0
Nestares	0	0	0	152	10	0
Nieva de Cameros	4	440	6	446	43	0
Ocón	0	41	250	0	0	0
Ochánduri	0	550	0	0	0	0
Ojacastro	0	671	2	407	98	0
Ollauri	0	0	0	0	0	0
Ortigosa de Cameros	0	1.248	0	230	60	0
Pazuengos	0	0	0	273	50	0
Pedroso	0	1.075	0	176	11	0
Pinillos	0	376	0	56	2	0
Pradejón	303	0	5.481	0	9	0
Pradillo	0	0	0	0	0	0
Préjano	0	2.610	0	0	0	0
Quel	0	674	2.530	0	0	0
Rabanera	0	271	0	215	17	0
Rasillo de Cameros (El)	0	0	0	0	0	0
Redal (El)	0	286	0	0	0	0
Ribafrecha	9	1.936	10	0	152	2
Rincón de Soto	150	2.542	1.150	0	2	14
Robres del Castillo	0	459	0	172	10	0
Rodezno	0	0	0	0	0	0
Sajazarra	0	0	0	0	0	0
San Asensio	9	245	12	27	8	9
San Millán de la Cogolla	0	423	0	339	9	0
San Millán de Yécora	0	0	7	0	0	0
San Román de Cameros	1	761	0	518	16	0
Santa Coloma	423	33	1.874	247	35	0
Santa Engracia del Jubera	0	3.371	3	499	26	0
Santa Eulalia Bajera	0	0	0	0	0	0
Santo Domingo de la Calzada	87	2.528	3.285	0	13	0
San Torcuato	0	1.040	0	0	0	0
Santurde de Rioja	0	22	9	9	2	0
Santurdejo	49	0	15	0	0	0
San Vicente de la Sonsierra	0	0	0	0	0	0
Sojuela	12	1	60	0	0	0
Sorzano	0	391	3	5	753	0
Sotés	0	475	0	111	234	8
Soto en Cameros	0	378	0	315	18	0
Terroba	0	0	0	119	3	0
Tirgo	0	2.129	0	0	75	0
Tobía	0	138	0	48	3	0
Tormantos	0	0	3	0	0	0
Torrecilla en Cameros	3	177	0	347	64	2
Torrecilla sobre Alesanco	26	0	4.132	0	0	0
Torre en Cameros	0	663	0	407	101	0
Torremontalbo	0	0	0	0	0	0
Treviana	0	255	0	0	0	0
Tricio	0	194	10	0	0	0
Tudelilla	0	491	0	0	0	0
Uruñuela	398	0	1.453	0	0	0
Valdemadera	0	0	0	0	0	0
Valgañón	0	1.487	20	132	31	0
Ventosa	0	82	250	0	0	0
Ventrosa	0	1.963	0	244	2	0

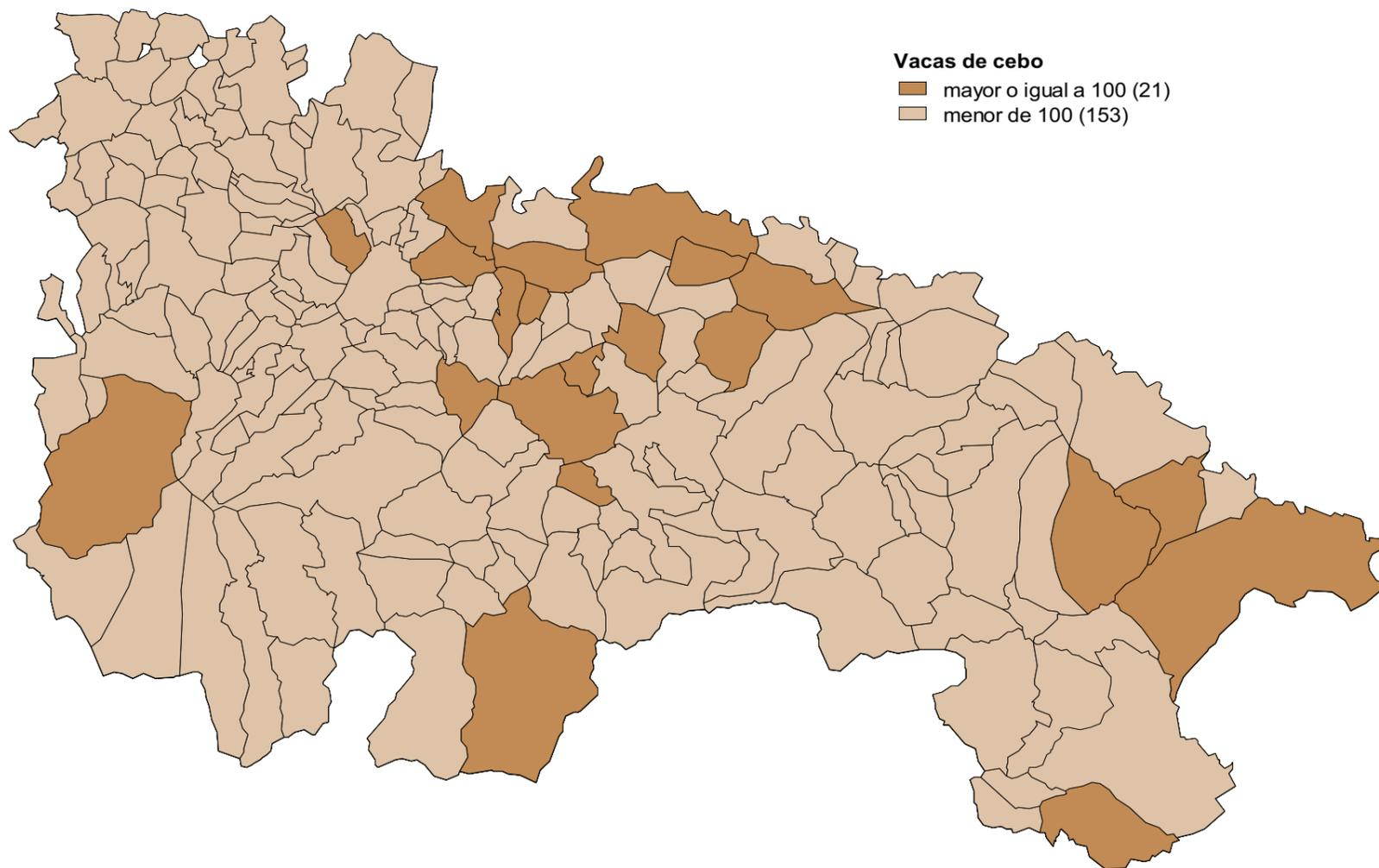
..../

**CENSO GANADERO. AÑO 2009 (Conclusión).**

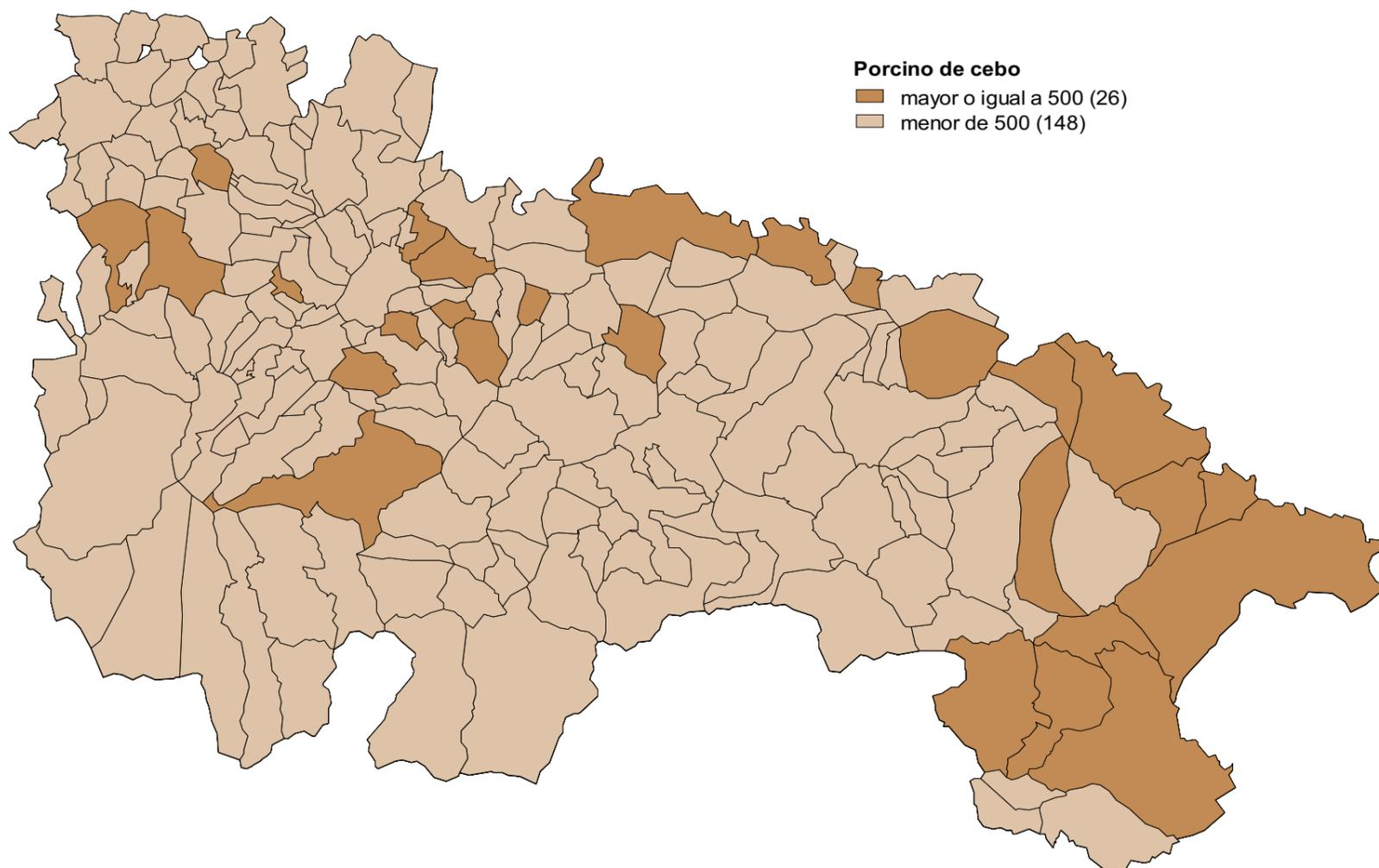
	Cerdas	Ovino	Porcino de cebo	Vacas		
				de carne	de cebo	de leche
Viguera	0	744	2	552	207	1
Villalba de Rioja	3	0	0	0	0	0
Villalobar de Rioja	0	0	0	0	0	0
Villamediana de Iregua	17	685	0	0	196	1
Villanueva de Cameros	0	0	5	83	0	0
Villar de Arnedo (El)	0	0	0	0	0	0
Villar de Torre	15	0	80	0	0	0
Villarejo	340	19	228	24	5	0
Villarroya	0	0	0	0	0	0
Villarta-Quintana	22	0	8	12	9	0
Villavelayo	0	889	0	327	16	0
Villaverde de Rioja	0	923	0	23	2	0
Villoslada de Cameros	0	2.176	3	534	11	0
Viniegra de Abajo	0	473	0	275	9	0
Viniegra de Arriba	0	1.824	0	401	77	0
Zarratón	0	0	0	0	0	0
Zarzosa	0	0	0	66	22	0
Zorraquín	0	23	0	99	55	1

Fuente: Consejería de Agricultura, Ganadería y Desarrollo Rural.

**VACAS DE CEBO. AÑO 2009**



**PORCINO DE CEBO. AÑO 2009**



**CENSO GANADERO. AÑO 2009.**

	Gallinas	Pollos	Conejas	Cabras
<b>LA RIOJA</b>	132.881	1.692.424	11.673	9.789
Ábalos	0	0	0	0
Agoncillo	0	34.522	0	25
Aguilar del Río Alhama	0	40.044	690	7
Ajamil de Cameros	0	0	0	0
Albelda de Iregua	0	0	0	11
Alberite	0	0	700	15
Alcanadre	0	0	0	0
Aldeanueva de Ebro	4.000	22.885	0	0
Alesanco	0	0	0	0
Alesón	0	0	0	0
Alfaro	50	357.533	528	44
Almarza de Cameros	0	0	0	123
Anguciana	0	127.018	0	0
Anguiano	0	0	2	228
Arenzana de Abajo	0	0	0	0
Arenzana de Arriba	0	0	0	4
Arnedillo	0	0	0	237
Arnedo	0	0	2	15
Arrúbal	0	0	0	0
Ausejo	0	101.787	0	11
Autol	6.000	9.323	6	2
Azofra	0	0	0	0
Badarán	0	0	0	7
Bañares	0	27.224	0	30
Baños de Rioja	0	0	0	0
Baños de Río Tobía	0	0	342	445
Berceo	0	0	0	0
Bergasa	0	0	0	0
Bergasillas Bajera	0	0	0	0
Bezares	0	0	0	0
Bobadilla	0	0	0	0
Brieva de Cameros	0	0	0	434
Briñas	0	0	0	0
Briones	0	0	0	31
Cabezón de Cameros	0	0	0	0
Calahorra	8.600	0	0	60
Camprovín	0	0	0	185
Canales de la Sierra	0	0	0	0
Canillas de Río Tuerto	0	0	0	0
Cañas	0	86.187	0	0
Cárdenas	0	0	0	0
Casalarreina	0	0	0	9
Castañares de Rioja	0	0	0	0
Castroviejo	0	0	0	33
Cellorigo	0	0	0	0

../.

**CENSO GANADERO. AÑO 2009 (Continuación).**

	Gallinas	Pollos	Conejas	Cabras
Cenicero	0	0	0	0
Cervera del Río Alhama	0	126.799	1.000	838
Cidamón	0	0	0	0
Cihuri	0	0	0	2
Cirueña	0	0	0	0
Clavijo	0	0	0	14
Cordovín	0	0	0	0
Corera	0	0	0	0
Cornago	0	87.500	0	235
Corporales	0	0	0	1
Cuzcurrita de Río Tirón	0	0	920	0
Daroca de Rioja	0	0	0	160
Enciso	0	0	0	60
Entrena	0	0	0	9
Estollo	0	0	0	1
Ezcaray	0	0	0	66
Foncea	0	0	0	0
Fonzaleche	0	0	0	3
Fuenmayor	0	0	0	0
Galbárruli	0	0	0	40
Galilea	0	0	0	22
Gallinero de Cameros	0	0	0	0
Gimileo	0	0	0	0
Grañón	0	0	220	0
Grávalos	0	0	2.350	227
Haro	5.800	0	0	37
Herce	0	0	0	585
Herramélluri	0	0	0	0
Hervías	0	0	0	0
Hormilla	0	0	0	15
Hormilleja	0	0	0	15
Hornillos de Cameros	0	0	0	32
Hornos de Moncalvillo	0	0	0	0
Huércanos	0	0	0	0
Igea	0	98.760	700	475
Jalón de Cameros	0	0	0	134
Laguna de Cameros	0	0	0	24
Lagunilla del Jubera	0	0	0	0
Lardero	7.670	65.037	0	13
Ledesma de la Cogolla	0	0	0	47
Leiva	0	0	0	0
Leza de Río Leza	0	0	0	7
Logroño	0	0	0	367
Lumbreras	0	0	0	0
Manjarrés	0	0	2	63
Mansilla de la Sierra	0	0	0	110
Manzanares de Rioja	0	0	0	0
Matute	0	0	0	0
Medrano	0	0	0	0
Munilla	0	0	560	137
Murillo de Río Leza	0	27.084	0	48
Muro de Aguas	0	0	0	141
Muro en Cameros	0	0	0	16
Nájera	25.949	0	0	0
Nalda	0	27.000	0	48

../..

**CENSO GANADERO. AÑO 2009 (Continuación).**

	Gallinas	Pollos	Conejas	Cabras
Navajún	0	0	0	9
Navarrete	0	0	0	18
Nestares	0	0	0	16
Nieva de Cameros	0	0	0	34
Ocón	0	34.372	0	231
Ochánduri	0	0	0	39
Ojacastro	0	0	1	312
Ollauri	0	0	0	0
Ortigosa de Cameros	0	0	0	28
Pazuengos	0	0	0	0
Pedroso	0	0	0	277
Pinillos	0	0	0	0
Pradejón	7.702	118.555	2.650	287
Pradillo	0	0	0	0
Préjano	0	0	0	270
Quel	0	20.890	0	48
Rabanera	0	0	0	3
Rasillo de Cameros (El)	0	0	0	0
Redal (El)	0	0	0	12
Ribafrecha	0	0	0	66
Rincón de Soto	0	0	0	0
Robres del Castillo	0	0	0	115
Rodezno	0	0	300	0
Sajazarra	0	0	0	0
San Asensio	0	28.022	0	95
San Millán de la Cogolla	0	0	0	9
San Millán de Yécora	0	0	0	0
San Román de Cameros	0	0	0	126
Santa Coloma	0	0	0	35
Santa Engracia del Jubera	0	0	0	286
Santa Eulalia Bajera	0	0	0	0
Santo Domingo de la Calzada	9.100	73.500	0	0
San Torcuato	0	0	0	10
Santurde de Rioja	0	0	0	11
Santurdejo	0	0	0	0
San Vicente de la Sonsierra	0	16.460	700	32
Sojuela	0	38.001	0	3
Sorzano	0	22.581	0	19
Sotés	0	0	0	0
Soto en Cameros	0	0	0	4
Terroba	0	0	0	3
Tirgo	0	0	0	8
Tobía	0	0	0	0
Tormantos	0	0	0	0
Torrecilla en Cameros	0	0	0	419
Torrecilla sobre Alesanco	0	0	0	0
Torre en Cameros	0	0	0	22
Torremontalbo	58.010	0	0	0
Treviana	0	0	0	0
Tricio	0	56.965	0	5
Tudelilla	0	0	0	0
Uruñuela	0	0	0	0
Valdemadera	0	0	0	0
Valgañón	0	0	0	1
Ventosa	0	0	0	0
Ventrosa	0	0	0	595

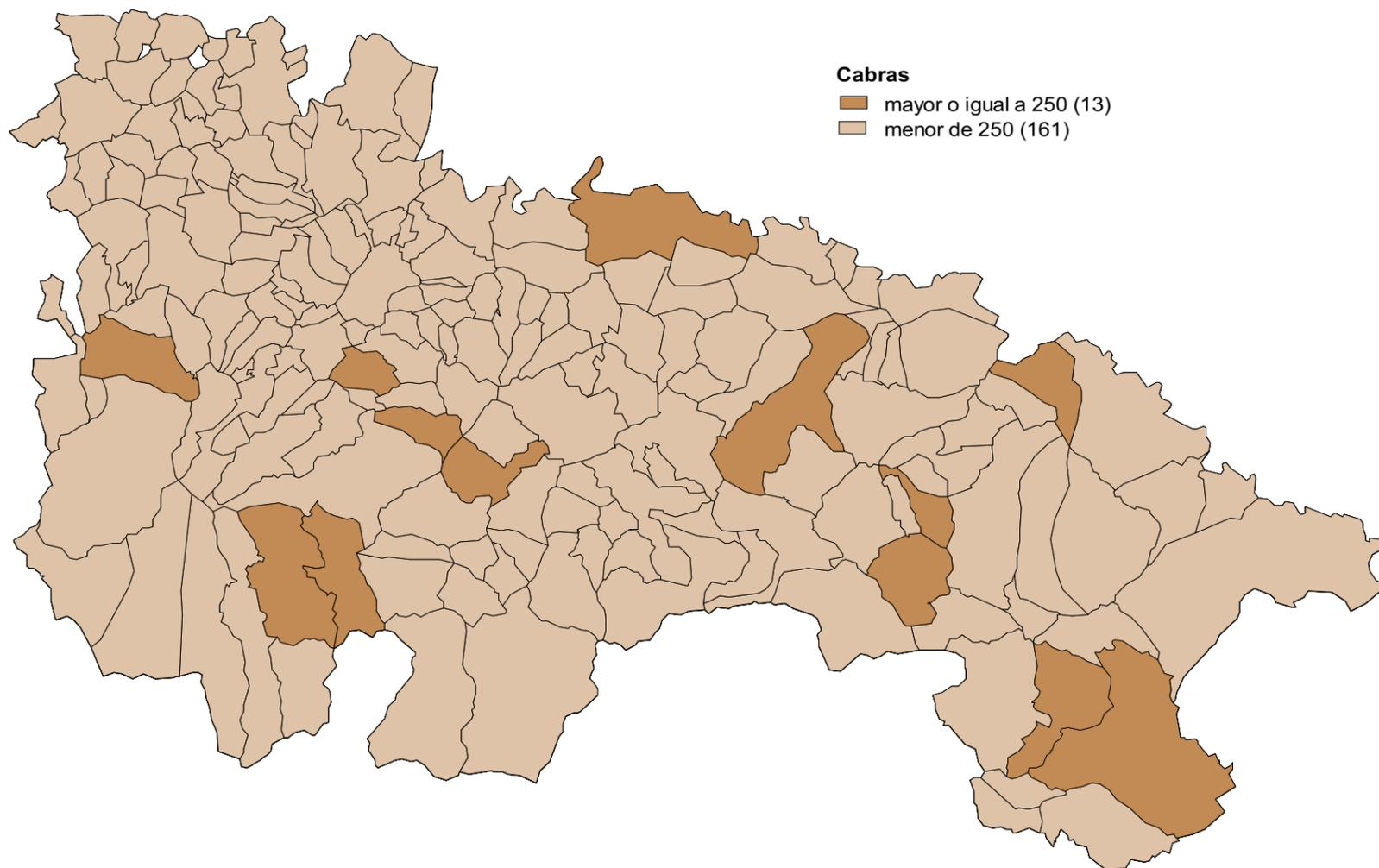
../..

**CENSO GANADERO. AÑO 2009 (Conclusión).**

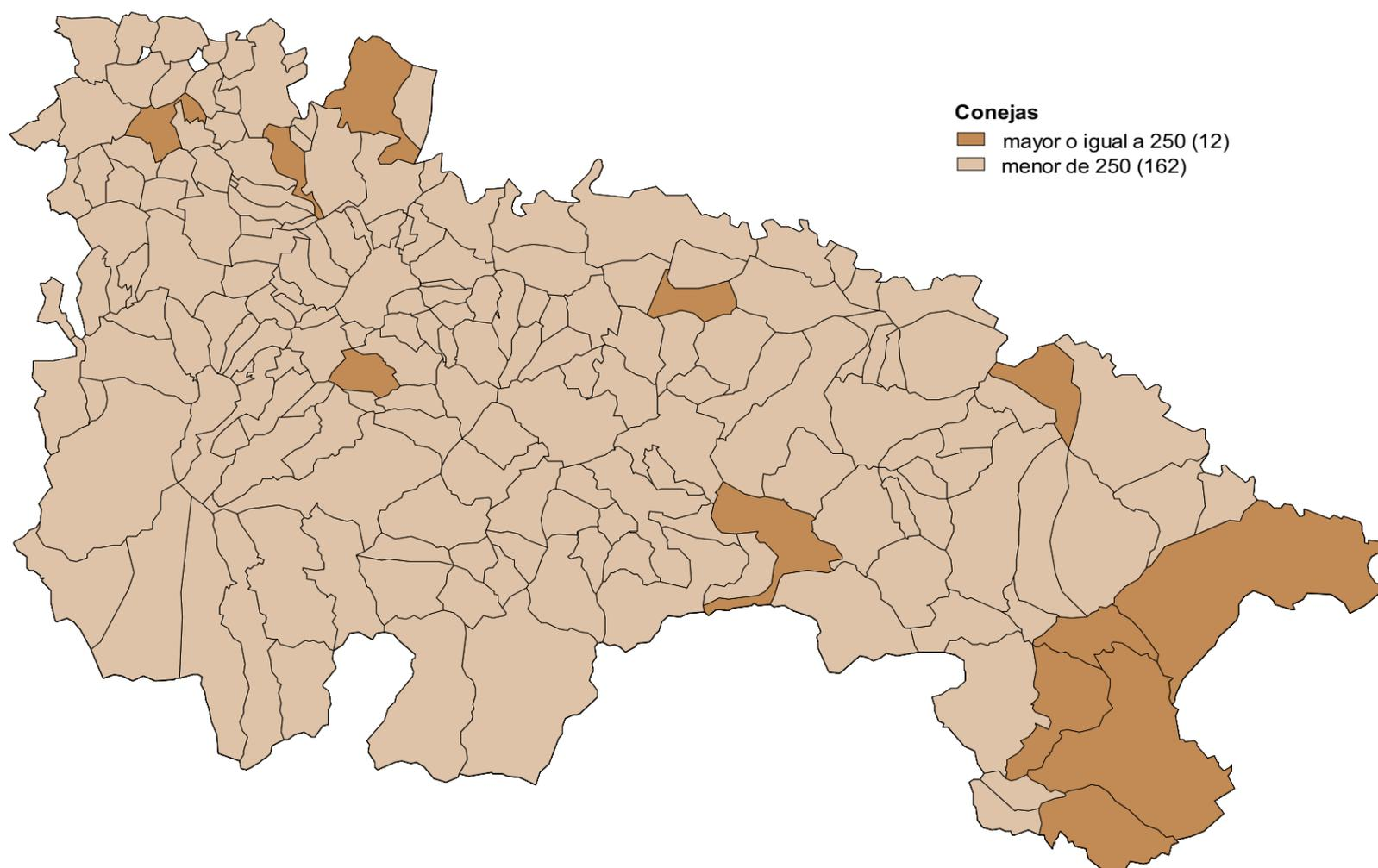
	Gallinas	Pollos	Conejas	Cabras
Viguera	0	0	0	46
Villalba de Rioja	0	0	0	0
Villalobar de Rioja	0	0	0	0
Villamediana de Iregua	0	0	0	63
Villanueva de Cameros	0	0	0	0
Villar de Arnedo (El)	0	44.375	0	0
Villar de Torre	0	0	0	0
Villarejo	0	0	0	0
Villarroya	0	0	0	0
Villarta-Quintana	0	0	0	0
Villavelayo	0	0	0	56
Villaverde de Rioja	0	0	0	12
Villoslada de Cameros	0	0	0	9
Viniegra de Abajo	0	0	0	178
Viniegra de Arriba	0	0	0	0
Zarratón	0	0	0	0
Zarzosa	0	0	0	25
Zorraquín	0	0	0	4

Fuente: Consejería de Agricultura, Ganadería y Desarrollo Rural.

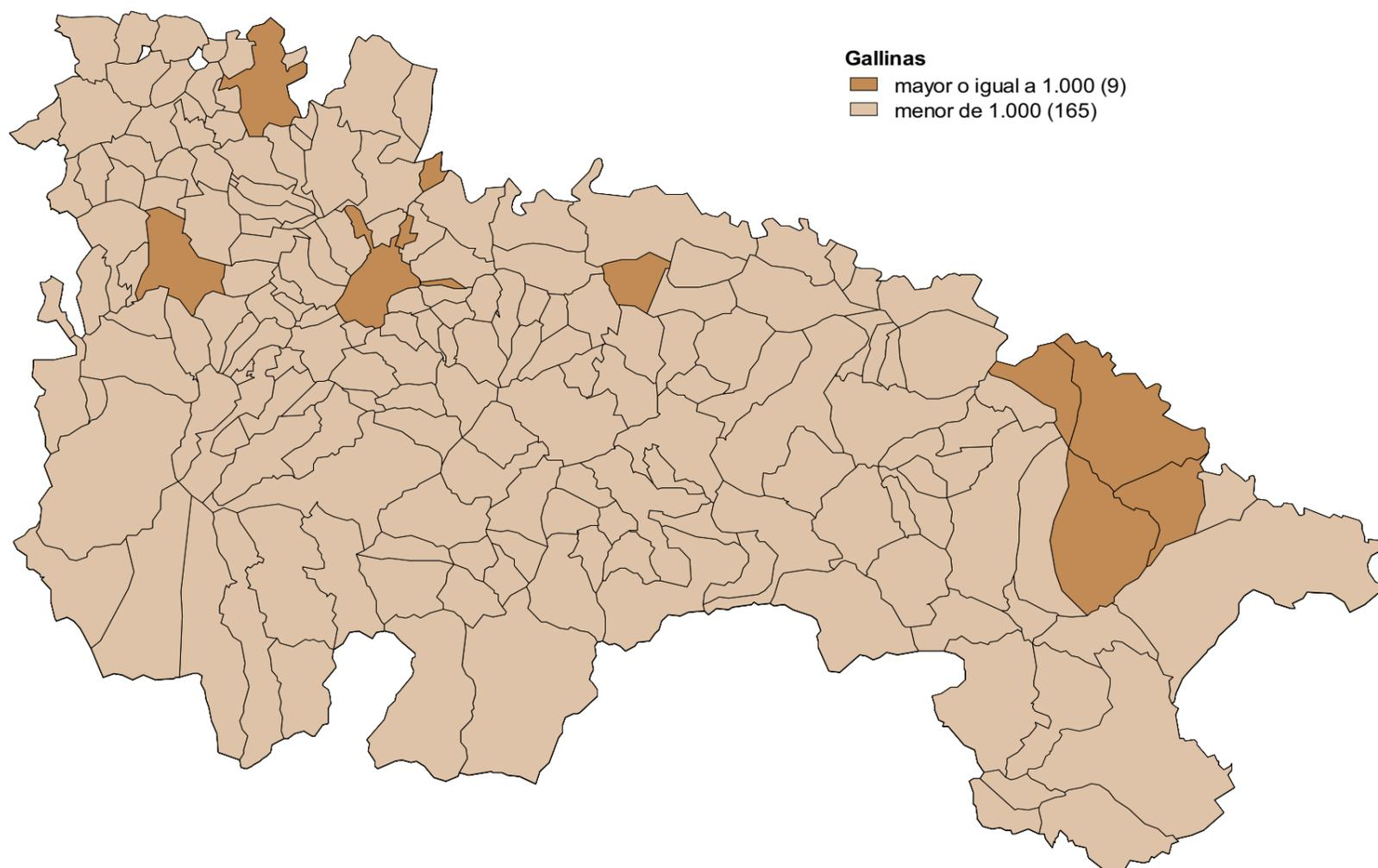
**CABRAS. AÑO 2009**



**CONEJAS. AÑO 2009**



**GALLINAS. AÑO 2009**



**POLLOS. AÑO 2009**

